HARYANA STATE POLLUTION CONTROL BOARD

C-11 Sector-6, Panchkula

Ph - 0172- 577870-73, Fax No. 2581201

E-mail- hspcbho@gmail.com

Website: hspcb.gov.in

Date: 10/03/2023

Tο

The Member Secretary, SEIAA,

Bays No. 55 - 58, Prayatan Bhawan,

1st floor, Sector 2, Panchkula.

Sub: Regarding proceeding of the Public Hearing held on 22.02.2023 under the chairmanship of Additional Deputy Commissioner, Bhiwani of M/s Mahadev enclave pvt. Ltd. for the proposed stone mining project along with associated minor minerals having capacity of 20,00,000 TPA at Khasra no. 118 min over an area of 5.32 ha located at Village -Kharkhari Sohan, Tehsil-Tosham, District-Bhiwani (Haryana).

Kindly refer to the subject noted above.

Please find enclosed herewith the proceeding of the public hearing conducted on 20.02.2023 under the provisions of EIA Notification dated 14.09.2006 for proposed project requiring environment clearance for the proposed stone mining project along with associated minor minerals having capacity of 20,00,000 TPA at Khasra no. 118 min over an area of 5.32 ha located at Village -Kharkhari Sohan, Tehsil-Tosham, District-Bhiwani (Haryana) forwarded by Regional Officer, Bhiwani Region, Haryana State Pollution Control Board vide letter dated 24.02.2023 alongwith attendance sheet, original DVD, photographs and other relevant documents for information and further necessary action.

DA/Copy of Proceeding

Endst. No. /HSPCB/PLG/2023/Date: 10/03/2023

A copy of above alongwith copy of proceeding with attendance sheet is forwarded to following for information and further necessary action please:-

- 1. The Additional Chief Secretary to Govt. Haryana, Environment Department, Chandigarh.
- 2. The Director General, Environment Department, Haryana.
- 3. Deputy Commissioner, Bhiwani.
- 4. Chairman, Zila Parishad, Bhiwani.
- 5. DMC/E.O., Municipal Council, Bhiwani.
- 6. District Development and Panchayat Officer, Bhiwani.
- 7. Joint Director, District Industries Centre, Bhiwani.
- 8. Regional Officer, Bhiwani Region. He is requested to send the copy of proceedings to all the concerned Village Panchayat for displaying in the same their offices.
- 9. PS to Chairman.
- 10. PA to Member Secretary.
- 11. Nodal Officer-IT for uploading the proceeding on the website of the Board.
- 12. M/s Mahadev Enclave Pvt. Ltd, Village- KharkhariSohan, Tehsil-Tosham, District- Bhiwani (Haryana) DA/Copy of Proceeding

Signed by Bhupender Singh Rinwa

Date: 10-03-2023 15:32:34

Reason: Approved

Sr.EE (PLG)

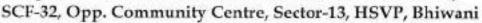
For Member Secretary

Regional Office



Haryana State Pollution Control Board,

Email-hspcbrojr@gmail.com





No. HSPCB/BHI/2023/ 5560

Dated: 24/2/33

The Member Secretary, Haryana State Pollution Control Board, Panchkula

Kind Attn: Sr. Env. Engineer-HQ (PLG)

Sub: Proceeding of the public hearing held on 22.02.2023 under the Chairmanship of Additional Deputy Commissioner ,Bhiwani of M/s Mahadev Enclave Pvt. Ltd for the proposed stone mining project along with associated Minor Minerals having capacity of 20,00,000 TPA at Khasra no 118 min over an area of 5.32 ha located at Village -Kharkhari Sohan ,Tehsil -Tosham ,District -Bhiwani ,Haryana

Ref: Kindly refer to the subject noted above.

In this connection, please find enclosed herewith the proceeding of the public hearing held on 22.02.2023 under the Chairmanship of Additional Deputy Commissioner, Bhiwani of M/s Mahadev Enclave Pvt. Ltd for the proposed stone mining project along with associated Minor Minerals having capacity of 20,00,000 TPA at Khasra no 118 min over an area of 5.32 ha located at Village -Kharkhari Sohan ,Tehsil -Tosham ,District -Bhiwani ,Haryana along with photographs, original DVD, Attendance Sheet of officer & general public etc.

Submitted for your kind perusal and for onwards submission of the SEIAA, Haryana.

DA/- 1 Copies of executive summery Hindi & English

- Copies of photographs & CD
- 3. Attendance Sheet
- Copies of notice of public hearing (Hindi & English)
- 5. Copy of receipt of Munadi Receipts
- 6 Copies of complaint /written request

Regional Officer, Bhiwani Region Proceedings of public hearing held on 22.02.2023 under the Chairmanship of Additional Deputy Commissioner ,Bhiwani of M/s Mahadev Enclave Pvt. Ltd for the proposed stone mining project along with associated Minor Minerals having capacity of 20,00,000 TPA at Khasra no 118 min over an area of 5.32 ha located at Village -Kharkhari Sohan ,Tehsil -Tosham ,District -Bhiwani ,Haryana

Background

As per EIA Notification of MoEF & CC, GOI, 14th September 2006 & its subsequent amendments till date, the project falls under Category 'B1' and requires Environment Clearance (EC) from SEAC/SEIAA before the commencement of any ground Activity related to Mining, Public hearing is required for such project as per EIA notification for brining any suggestion & Objection related to environment before obtaining Environment Clearance form SEIAA, Haryana.

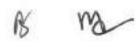
The project Proponent applied in the head office of Haryana State Pollution Control Board on 18.11.2022 along with the prescribed fee for conducting public hearing. The Date of Public hearing was fixed by Additional Deputy commissioner, Bhiwani duly authorized by Deputy Commissioner, Bhiwani on 22.02.2023 at 12:00 AM at site.

As per procedure the notice of Public hearing was published in leading newspaper on 21.01.2023 in English & Hindi Newspaper.

The following officials attended the Public hearing at site on 22.02.2023:

- Sh. Manoj Kumar ,ADC ,Bhiwani (Chairman of the Public Hearing)
- Smt. Anita Malik Chairperson, Zile Parishad, Bhiwani
- Sh. Manish Phogat, SDM, Tosham as Duty Magistrate
- Sh. Rakesh Bhonsle ,RO,HSPCB, Bhiwani Region
- Sh. Anil Kumar, District Mining Officer, Bhiwani
- Sh. Rajinder Pal, Assistant O/o DIC, Bhiwani,
- · Sh. Kapil Singh, AEE, HSPCB, Bhiwani
- Sh. Sukhbir Singh, SHO, Tosham, Bhiwani

The attendance sheet of the officer/officials and other participants (General public) is attached herewith.



At the very outset Rakesh Kumar Bhonsle, Regional Officer ,Haryana state Pollution Control Board ,Bhiwani Region welcomed the Shri Manoj Kumar ,HCS, Additional Deputy Commissioner ,Bhiwani ,other officers of the District Administration and all the persons form the nearest Villages present in the public hearing .He then requested ADC ,Bhiwani to give the permission to start the proceeding of the Public Hearing .

After obtaining the permission from the chair to start the proceedings of the Public Hearing, Regional officer ,HSPCB Bhiwani Region briefed about the requirement of conducting Public hearing as per the provision of EIA notification 14.09.2006 for the proposed project of Mining of Stone along with associated Minor Minerals capacity 20,00,000 TPA at Khasra no 118 min ,over an area of 5.32 ha located at village Kharkhari Sohan ,Teshil Tosham, District Bhiwani as the project falls under Schedule 1(a) Mining of Minerals under the schedule of EIA Notification ,2006 and categorization as category B.

The Regional Officer ,HSPCB Further informed that notice of public Hearing was published in national News paper in Hindi and English on dated 21.01.2023 & the copies of EIA report were kept in the office of Deputy Commissioner ,Bhiwani ,Regional office, HSPCB ,Bhiwani .Office of Chairman Zila Parishad ,Bhiwani .EO,MC ,Bhiwani & DDPO ,Bhiwani for reading of the General Public and for inviting comments if any and no written as well as verbal complaint has been received.

Thereafter, Sh. Manoj Dalal, ADC Bhiwani-Cum-Chairman while addressing the public said that the people present should share their views with project proponent and the Government officers without any prejudices for which this public hearing is being organized. He asked the people to share their views and questions with respect to the project. He said that the whole team sitting on the stage is bound to hear the things that will be said by the public and intimated that video recording of the whole proceeding and complied minutes of meeting will be sent to the concerned Regulatory authority. He requested the public to raise their grievances maintaining the decorum.

After that he asked the Representative EIA Consultant of Project Proponent M/s P&M Solution (Environment Consultant) to give detailed presentation on the project.

Then, Mr Rajesh Kumar Vishwas, on behalf of M/s P&M Solution, EIA Consultant of the project Proponent has gave the detailed presentation of the proposed mining project.

He informed that an application was filled by M/s Mahadev Enclaved Pvt. Ltd. with the SEIAA, Haryana for getting Environment Clearance under EIA Notification no 1533 (E) dated 14.09.2023 for the proposed Project of Mining of Stone along with Associated Minor Minerals capacity 20,00,000 TPA at Khasra No. 118 min over an area of 5.32 ha located at village Kharkhari Sohan ,Tehsil –Tosham & District – Bhiwani ,Haryana.

After considering the application of the PP, the SEIAA, Haryana has issued 'Terms of Reference" to the project for preparation of the Draft EIA study report. Now, the proponent has submitted "Draft EIA report to HSPCB for conducting public hearing of the project as per the procedure prescribed in the EIA Notification dated 14.09.2006.

After presentation by the representative of Environment consultant, Regional officer, requested the public/persons were present in the hearing to put forth their views, objections/suggestions if any regarding the project in a peaceful way, maintaining decorum of the public hearing. If further asked everyone who want to speak to tell their name and village before asking their questions.

Questions/Answers session for General Public hearing on 22.02.2023

After the end of the presentation of the project by the Environment Consultant, Regional Officer, Haryana State pollution Control Board, described the importance of public hearing to the people present during the hearing. After obtaining due permission from the ADC, Bhiwani the question & answer session was started. The Details of question & answers session is as follows:-



S. No	Name and address of the stake holder	Question	Reply
1	Sh. Lelu Ram, Vllage Kharkahri Sohan	He raised the question Regarding the apprehension of damage to the Canal, which flows near to site, He said that atleast 4-5 villages use the water from the canal for drinking and agricultural purposes. He also said we don't want employment from the mine if our canal is damaged.	The Environment Consultant replied that the canal is located at a distance of 65 m from the mining area and the area adjoining to the canal is not the part of lease area hence no Blasting will be done near to canal and assured no damage is perceived to the Canal.
2	Asha Kumar) W/o Anil Kumar, Village	She said that the villagers need employment from the mine area. She requested that atleast 50 people from the village should be employed in the mine and the jobs should be given to the most needy people from the village. Roads in the villages should be made pakka before start of mines.	The proponent informed that the project proponent will provide employment to total 79 persons, in which preference will be given to the nearby villagers as per their qualifications. The Proponent also informed that they will maintain the haulage road which will be used for transportation of minerals. For repair of village roads the Villagers can approach the DC office for utilization of DMF & RR fund which is deposited by PP to the department for this purpose

3	Sandeep Kumar ,Ex Sarpanch ,Kharkhari Sohan	He said that: Trucks/Dumpers should not pass through the village. Employment should be given to the most needy of the village. He also told that Canal is very nearby and contractor should ensure that no damage should be done to it. Pakka roads should be made before the start of mining. Funds equivalent to atleast 10% royalty should be provided to village for development works. All rules and regulations should be mentioned on a board outside the mine site for knowledge of the villagers.	roads used to transportation will not pass through the village. the canal is located at a distance of 65 m from the mining area and the area adjoining to the canal is not the part of lease area hence no Blasting will be done near to canal and assured that no damage is perceived to the Canal Haulage road will be developed before start of the mining operation. The PP deposits the fund with the government. The villagers can approach the district administration for utilization of funds in their village. And rules will be mentioned on a display board on the boundary of mining lease.
4	Asha Kumari ,Sarpanch ,Kharkhari Sohan	-employment opportunities for villagers should be providedPlantation should be done around the site and also in the village10 % Royalty should be provided the panchayat for mining.	The proponent informed that the mine they will provide employment to total 79 persons, in which preference will be given to the nearby villagers as per their qualifications & eligibility. He further informed that

		Water should be sprinkled at the time of blasting.	about 1750 plants will be planted every year in and around the mining area and the village. Royalty is payable to government as per rules. However the PP also deposits 10% DMF & RR fund which is utilized by the district administration for development works in the nearby area. Also 62.5 lakhs has been kept aside by the proponent under CER fund for works in the villages.
			Water will be sprinkled before blasting and villagers will be informed about the timing of blasting in advance.
5	Sonu Chairman	He asked the proponent to give compensation to all the nearby farmers whose land will be affected by mining operations.	The pp Informed that compensation & damages will be payable

A 14 M

2682128/2023/Estt.Br

Thereafter, that Regional officer, HSPCB again asked anyone wants to put his suggestions/ questions he may put the same. But no one raised any more questions raised.

Since, all the persons who wanted to speak were heard, the Regional Officer, HSPCB requested ADC Bhiwani to conclude the hearing. ADC Bhiwani thanked all the public for sharing their views in a pleasant way and said that all their views have been recorded and will be sent to the government for taking the final decision

The public was also requested to share their grievances and opinion in written also so that the same can also be forwarded to the concerned regulatory authority.

Then RO, HSPCB thanked everyone for the successful public hearing and with the permission of the ADC Bhiwani, concluded the public hearing with lot of thanks to the ADC-cum-Chairman of the public hearing, other officers and general public.

DA/1 Copies of executive summery Hindi & English

- 2. Copies of photographs & CD
- 3. Attendance Sheet
- Copies of notice of public hearing (Hindi & English)
- Copy of receipt of Munadi Receipts
- 6 Copies of complaint /written request

AEE, HSPCB, Bhiwani Region

Regional Officer, HSPCB, Bhiwani Region Addl. Deputy Commissioner, Bhiwani

कार्यकारी सारांश

खरकरी सोहन स्टोन खनन परियोजना के लिए

ग्राम- खरकरी सोहन, तहसील- तोशाम, जिला- भिवानी, हरियाणा

क्षेत्रफल 5.32 हेक्टेयर,

उत्पादन 20,00,000 टन प्रति वर्ष

आवेदक

मेसर्स महादेव एन्क्लेव प्रा.लि.

डायरेक्टर/संचालक - श्री कार्तिक राठी, पता- बी-37, अयोध्या मार्ग, हनुमान नगर,जयपुर (राजस्थान) 302012

एनवायरनमेंट कन्सल्टेंट:

पी & एम सल्यूशन

क्वालिटी कौंसिल ऑफ़ इंडिया द्वारा मान्यता प्राप्त) सी-88 सेक्टर 65 नॉएडा उत्तर-प्रदेश

www.pmsolution.in

Accreditation No.: NABET/EIA/1992/IA0053

कार्यकारी सारांश

परियोजना और प्रस्तावक का परिचय

परियोजना का प्रस्ताव मेसर्स महादेव एन्क्लेव प्रा.िल. (डायरेक्टर/संघालक श्री कार्तिक राठी) प्रस्तावित परियोजना के पट्टेदार है। प्रस्तावित परियोजना में स्टोन का खनन करना है और परियोजना की अनुमानित लागत 32.205 करोड़ रू है। प्रस्तावक ने खसरा नं./माटा नं.118 मि॰ ग्राम – खरकरी सोहन , तहसील- तोशाम, जिला- भिवानी , हरियाणा में क्षेत्रफल 5.32 हेक्टेयर के क्षेत्रफल में खरकरी सोहन स्टोन खनन परियोजना के नाम से खनन के पट्टे के लिए आवेदन किया है।

लीज में हर वर्ष लगभग 20,00,000 दन प्रति वर्ष स्टोन का खनन की सामग्री के संग्रहण की प्रस्तावना दी गयी है।

पर्यावरण एंच वन मंत्रालय, नई दिल्ली के गज़ट अधिसूचना दिनांक 14 सितन्वर 2006 और यथासंशोधित जनवरी 2016 के अनुसार, प्रस्तावित खनन परियोजना को श्रेणी 'बी9' में रखा गया है।

स्यिति

खनन का क्षेत्र ग्राम – खरकरी सोहन , तहसील- तोशाम, जिला- भिवानी , हरियाणा में स्थित है। खनन का पट्टा/ प्रस्तावित परियोजना का क्षेत्र भारतीय सर्वेक्षण की टोपोशीट संख्या 44P/13 में आता है। खनन क्षेत्र की विशेषताएं हैं:

	स्तंभ	अक्षांश (N)	देशांतर (E)
निर्देशांक	A	28°50'10.73"N	75°55'26.369°E
	В	28°50'7.864"N	75°55°27.253″E
	С	28°50'5.863"N	75°55'29.050°E
	D	28°50'5.042"N	75°55'31.209°E
	E	28°50°7.169″N	75°55'33.667°E
	F	28°50°10.281"N	75°55'36.300"E
	G	28°50'12.061"N	75°55'36.928"E
	Н	28°50°13,799"N	75°55'36.667°E
	1	28°50'15.051"N	75°55'32.223°E

निकटतम रेलवे स्टेशन	भिवानी रेलवे स्टेशन लगभग 20 कितोमीटर, पूर्व दक्षिण पूर्व दिशा की और स्थित है
निकटतम हवाई अड्डा	इंदिरा गांधी अंतर्राष्ट्रीय हवाई अहडा लगभग 120 किलोमीटर, पूर्व दक्षिण पूर्व दिशा की और स्थित है
निकटतम रोड/हाईवे	एमडीआर -125, पश्चिम दिशा की और लगभग 1.50 किमी। एसएच-12, उतर पश्चिम दिशा की और लगभग 3.22 किमी।

• भण्डार

भण्डार का अनुमान

भूवैज्ञानिक रिजर्व	कुत खनिज अंडार
13442820 MT	10754256 MT

वर्ष वार उत्पादन

क्रमांक	वर्ष	उत्पादन(टन में)	अपशिष्ट का उत्पादन/ओबी
1.	पहला वर्ष	19,25,000	75,000
2.	द्सरा वर्ष	20,00,000	0
3.	तीसरा वर्ष	20,00,000	0
4.	चीथा वर्ष	20,00,000	0
5.	पाँचवाँ वर्ष	20,00,000	0

खनन

वर्तमान खनन कार्यों को मशीनीकृत ओपन कास्ट खनन पद्धति द्वारा किए जाने के लिए डिज़ाइन किया गया है। प्रस्तावित सभी खनन कार्य यंत्रीकृत हैं। खनन के अलावा, स्टैक यार्ड तक लदान और परिवहन यांत्रिक रूप से किया जाएगा। ट्रकॉ/उंपरों में सीधे गंतव्यों तक लोड करने का प्रस्ताव है और डवल हैंडलिंग से बचने के लिए आमतौर पर इस स्टैक यार्ड में खनिज नहीं रखा जाता है। वर्तमान ऑपरेशन में बेंच की ऊंचाई और चाँड़ाई 9 मीटर x 10 मीटर होगी। प्रत्येक बेंच एक-एक करके आगे बढ़ेगी। उपरोक्त प्रावधान के अनुसार खनन कार्यों को करते समय समय

बाइडे इलान को 49º खनिज युक्त चट्टानों को कठोर और कॉम्पैक्ट बनाए रखा जाएगा। इन्हें की क्षेत्र

आइश्यक पानी मुख्य रूप से खनन कार्यों के दौरान धूल दमन, हरित पट्टी विकास और पीने के लिए हैं। कुल आइश्यकता 9.64 - 9.50 KLD होगी। यह पानी प्राइवेट टैंकर से लिया जायेगा।

हम संख्या	प्रयोजन	पानी की आवश्यकता
1.	पेव	0.79
2.	धूल के संदमन	1.83
3.	पाँधों	7.02
	गुल	9.64 or 9.50 KLD

बेसलाईन डाटा

इस सेकान में खरकरी तोहन स्टोन खनन परियोजना ग्राम- खरकरी सोहन, तहसील- तोशाम, जिला- मिवानी, हारियाणा के चारों ओर १० किलोमीटर किन्य के क्षेत्र के बेसलाईन अध्ययन का वियरण दिया गया है। संग्रहित आंकड़ों का उपयोग प्रस्तावित खनन परियोजना के चारों और मीजद पर्यावरणी परिदृश्य को समझने के लिए किया जायेगा जिसके ग्राच परियोजना के सम्भायी प्रभावों का मूल्यांकन किया जा सकता है।

निम्न के लिए प्रस्तावित खनन के सम्बन्ध में पर्यावरणी आंकड़ों का संग्रहण किया गया है:-

- अ. बापु
- म. शोर
- स. पानी
- द. मृदा
- य. पारिस्थितिकी और जैव विविधता
- र. सामाजिक- आर्थिक व्यवस्था

आधारभूत पर्यावरणी अवस्या

गुगधर्म	आधारभृत अवस्या
पर्यावरणी वायु की गुणवत्ता	पर्यावरणी वायु की गुणवत्ता की निगरानी स्पष्ट करती है कि सभी 7AQ निगरानी स्टेशनों के लिए PM2.5 की न्यूनतम और अधिकतम सांद्रता क्रमशः 27.73ug/m3 और 46.08ug/m3 पाई गई। सभी 7AQ निगरानी स्टेशनों के लिए PM10 की न्यूनतम और अधिकतम सांद्रता क्रमशः 59.75ug/m3 और 86.81ug/m3 पाई गई। जहां तक गैसीय प्रदूषकों सरफर डाई

	आंक्साईड और नाइट्रोजन के ऑक्साईडों का सवाल है, किसी भी स्टेशन पर आवासीय और ग्रामीण क्षेत्रों के लिए सीपीसीबी की सीमा 80 μg/m ³ से अधिक नहीं वादी गयी है। शोर का मूल्यांकन 07 स्थानों पर किया गया। इस मूल्यांकन के परिणान दर्शाते हैं कि रात
शोर का स्तर	और दिन दोनों समय में शोर का स्तर चारा स्थाना पर NAAQS जा राजारण जात जाता जाता है। भीतर पाया नया।
पानी की गुणवत्ता	भुनिगत जल के 6 नमूनों और सतिष्ठी जल के 03 नमूनों का विश्लेषण किया गया और पत्था गया किः • सभी स्रोती से प्राप्त भूमिगत जल पेथ प्रयोजन के लिए उपयुक्त है क्योंकि सभी अवयव भारतीय मानदण्डों आईएस:५०५०० के द्वारा निर्वारित मानकों को सीमा के भीतर उपयुक्त हैं।
निट्टी की मुणवाता	निर्मारित स्थितियों से संग्रहित किये नये नमूने दर्शति है कि मिट्टी रेहीले प्रकार की है तथा इसका पीएच मान 7.25 से 8.02 के बीच है, जो दर्शाता है कि मिट्टी प्रकृति में क्षारीय है। पोटेशियम 234.20 mg/kg से 256.56 mg/kg तक पाया जाता है। जल धारण क्षमता 26.94% से 32.09% के बीच है।
पारिस्थितिको और जैव विविधता	
सामाजिक आर्थिक व्यवस्था	खरकरी सोहन स्टोन खनन परियोजना का संचालन होने से स्थानीय लोगों को प्रत्यक्ष और अप्रत्यक्ष रूप से रोजनार के अयसर प्राप्त होंगे। अध्ययन क्षेत्र में शिक्षा, स्थारध्य हार्जिसंन, पानी, बिजली आदि सुविधाओं का अभाव है। उम्मीद की ना रही है कि प्रस्तायि। खनन परियोजना तथा सम्बन्धित ओद्यीगिक एवं व्यवसायिक गतिविधियों के कारण इन सम् सुविधाओं की स्थिति में सुधार होगा।

जैविक वातावरण

कोर ज़ोन में वनस्पति और जन्तु

कोर ज़ोन में नंगी पथरीली ब्यर्थ भूमि है, जहां खनन की प्रस्तायना दी गयी है। खनन की साईट पर प्राकृतिक पेड़ हैं लेकिन इनकी संख्या बहुत कम है। इनमें से अधिकांश खर पतवार हैं। इस क्षेत्र में पीधी की ऐसी कोई प्रजातियां नहीं है जो पारिस्थितिक दृष्टि से संवेदनकीत हों। जन्तुओं की किस्में भी बहुत कम है। स्तनधारी जन्तु खेवल घरेलू प्रजातियों जैसे मंदेशी, कुतो, बिल्ली आदि तक ही सीमित हैं। पतियों की भी बहुत अधिक प्रजातियां यहां मीजूद नहीं हैं। स्थानीय पंशियों को भोजन की तलाश में किनारे को पार करते हुए देखा गया है। प्रयास का कोई निश्चित प्रतिस्त्य यहां नहीं पाया नया

ŧ

H

बफर ज़ोन में बनस्पति और जन्तु

प्रसावित परियोजना का बकर ज़ोन मुख्य रूप से कृषि भूमि है। हालांकि अध्ययन क्षेत्र का एक बड़ा हिस्सा संरक्षित और सुरक्षित वर्नों से बका हुआ है। बफ्र ज़ोन की वनस्पति में ऐसे पीचे शामिल हैं जो कृषि भूमि के किनारों पर उनते हैं। इसमें सड़कों के किनारे पर लगे पेड़ भी शामिल हैं। जहां तक वन क्षेत्र की वनस्पति का सवाल है इस क्षेत्र में सबसे ज्यावा पाई जाने वाली प्रणाति ब्यूटिया मोनोस्पर्या है। इसके अलावा प्रशास्त्रीटिया झण्डका, प्रोसोपिस जूलिफ्लोरा, डलकार्यया मिस्सो, एकोसिया ल्यूकोफलोईया लेजसंद्रोमिया पार्वीफ्लोरा, एकोसिया कैटेलू और एकोसिया निलोटिका आदि प्रणातियां इस क्षेत्र में पर्यान्त संख्या में मौजूद हैं।

झाड़ियों और क्लाईम्बर प्रजातियों में *ब्लेफोरिस रीपेन्स, ब्रोटालोसिया स्पी, हेमीडेस्मस इन्डिकस* और *जिजीफस नुमुलारिया* मुख्य प्रजातियां है।

शाक और घास में ड्रूफोर्बिया हिटाँ, डोक्टलोक्टिनियम एजीप्टियम, सायनोडोन डोक्टलोन, इवोल्वस तुमुलोसियस, वर्नोनियां तिलोरेका, डिजिटेरियों सिलिएरिस, एकिरेन्यस एस्पेरा, एलीसिकार्पस मोनिलीप्टेस, इवोल्वस एल्सीनोइड्स, ट्राइडिक्स प्रोकुम्बन्स मुख्य प्रजातियां हैं। यहां विविध प्रकार के पौध है जबकि गैर-जंगली प्रथरीलों व्यर्थ भूमि पर मुख्य रूप से व्यूटिया मोनोस्पमां और क्लाकोर्टिया इण्डिका शामिल हैं। ब्यूटिया मोनोस्पमां और प्रलाकोरिया इण्डिका का अधिक मामा में पाया जाना इंगित करता है कि वे पौधे जटिल परिस्थितियों में भी जीवित रहने की श्रमता रखते हैं। शाक और क्लाइम्बर्स में हैरिता ओपेक्टा, हेमीडेस्मस इण्डिक्स और जिलिफस न्यूमुलेरिया मुख्य प्रजातियां है।

शाकीय प्रवातियों में सायनोडोन डेविस्लोन, इरायोस्टिस टेनेला, डेविस्लोविसेनियम एजीस्टियम, वनोविया सिनेरिया, गोमफेरना सीलोसिओइस, ओल्डेनलेन्डिया कोरिम्बोसा और एसिस्टिडा स्प्री, शामिल है जो वनस्पति सरंचना का मुख्य हिस्सा बनाते हैं। पोआके प्रवाति को मुख्य रूप से बुरी श्रेणी की मुदा में पाया गया है। व्यर्थ भूमि पर और सड़कों के किनारे खर पतवार जैसे आर्जीमोन मैक्सिकाना, कैनाविस सैटाईबा, सैनका सिलिटेरिस, हेटरोपोगोन कोनटोर्टस, पार्थिनियम हिम्हिरोपोम्जोरस आदि आप है।

फील्ड के सर्वेक्षण के दौरान बफर ज़ीन में कई घरेलू स्तनधारी प्रजातियों को पाय गया है। सबसे आम घरेलू जानकरों जैसे बैत, नाय, बच्ची आदि को खुले धास के मैदानों में घरते हुंए देखा जा सकता है।

छोटे स्तनधारी जैसे भारतीय गिलहरी (*पयूनाम्बुलस पालमारून*) और क्षेत्रीय चूहे (*एपोडेमस सिल्चाटिकस*) को गांव के आस पास देखा क्या है। जंगली जानवरी के बारे में गांव के लोगों से प्राप्त जानकारी के अनुसार बन्दर (*मेळाका मुलाट*), भारतीय खरनोश (*लीपस निश्चीकोलिस*), चमगाइड़ (*टेरोपस कोन्सपीसिलेटस*), लोमड़ी (कीनस ऑरियस) आदि को अक्सर इस क्षेत्र में देखा जाता है।

परियों को प्रजातियों में आम टील (एनस बैंका), सफेद गर्दन वाला किंगफिश्नर (हालकायोन रियरनेनिसले), पीड किंगफिशन (सेरिलें क्यंडेस), साल वैदल्ड लैपॉवंग को देखा जाता है। घरेलू कीआ (क्रोवंस स्लेग्डेस), घरेलू थिड़िया (रिस्सर होमेंनिक्कतर्त), सामान्य मैना (श्रीकुता रिकिपिओसो), रेड रम्प्ड स्थालो (सेकरोपिस डाजरिक) हूपी (उपूपा एपोपस

सेलोनेन्सिस) मुख्य प्रजातियां हैं। सरीसूष प्रजातियों में बगीचे में पायी जाने वाली छिपकली (कैलोटीज़ वर्लिफलर) और युट्रोपिस मैक्यूलेरिया शामिल हैं जो कृषि भूनि के आस पास छायादार स्थानों में देखे जाते हैं या झाड़ियों के बीच पाये जाते हैं। विषक्तीन सांप में रैट स्नेक (टायस स्यूकोसस) मुख्य रूप से इस क्षेत्र में पाये जाते हैं, इसके बाद कोबरा (नाज़ा नाज़) और वैच्डेड किंत (वृंगारस मल्टीसिंकटस) को अक्सर किसानों के द्वारा मार दिया जाता है।

प्रस्तावित साईट की नदी में पायी जाने वाली मुख्य मछली प्रजातियों में *लेकियों बाटा* (भंगन या बाटा), *युङ्गित्वा कापारा* (चापेरा या पाला), *लेकियों रोहिता* (बुमरा या ढम्बरा), *नोटोप्टेरस नोटोप्टेरस* (पारी या बाटु), कटला कटला (बैला) आदि शामिल है।

उभयचर जन्तु मुख्य रूप से जलीय और स्थलीय क्षेत्रों की सीमा पर पाये जाते हैं। इनमें से कुछ मुख्य प्रजातियां है *बुफो* मेलानोस्टिकटस (भारतीय टोड), *बूफतिविटस सायनोफतिविटस* (भारतीय स्किपर मेंढक), *डोपलोबटराकस टाइगेरिनस* (भारतीय बुत मेंडक) आदि शामिल हैं।

अध्ययन क्षेत्र में कृषि फसलें

पारन्परिक रूप से वर्षा में उनने वाले पैथे या लिंचाई से उनने वाले पीचे इस क्षेत्र में आम हैं। खरीफ के दौरान चावल, नक्का, अरहर, ज्यार, बाजरा और मूंन तथा रबी के मौसम में गेंह, बना, मटर, सरलों, मसूर शामिल हैं। गन्ना मुख्य नकरी फसत हैं। चावल-गेंहू फसल प्रणाली मुख्य रूप से पायी जाती है। फलों में आम और अमरूद, तथा सब्जियों में आलू, प्याज, बैंगन, टमाटर, गोभी और पत्ता गोभी मुख्य रूप से पाये जाते हैं।

नदी के किनारे की सामग्री के खनन से प्रस्तावित और आस पास के क्षेत्रों पर ज्यादा प्रभाव नहीं पड़ेगा। सम्भावित परिणाम नीचे सारणी में दिये गवे हैं:

जैविक पर्यावरण के लिए प्रत्याशित प्रमाव और इनके शमन के उपाय

प्रत्पाषित प्रभाव	शमन के उपाय
जंगती जन्तुओं जैसे परियों और सरीसृषों आदि की मुक्त गतियों और जीवन में बाधा	 श्विद पक्षियों को कोर ज़ोन को पार करते हुए देखा जाता है, जो उन्हें विल्कुल परेशान नहीं किया जायेगा; श्विमक भोजन, श्वास्टिक आदि किसी भी चीज़ को कोर साईट के आस पास नहीं डालेंगे जिससे आस पास के जन्तु / पक्षी आकर्षित हों; पीयूसी से युक्त कम प्रदूषण वाले वाहनों को ही खनन सामग्री लेजाने की अनुमति दी जायेगी। शोर का स्तर दिन के दौरान अनुमति की सीमा के मीतर (शान्त ज़ोन-५० डेसिबल) होगा। आवासीय ज़ोन में यह शोर प्रदूषण नियम, २०००, सीपीसीची नियमों के अनुरूप (५५ डेसिबल) होगा।
नवी और झीलों के तटवर्ती	 नदी और झीलों के तटवर्ती पारिस्थितिक तंत्र को खान के मालिकों थे

पारिस्थितिक तंत्र में बाधा	हारा नष्ट नहीं किया जायेगा।
नदी के उपर और मीचे के जल की गुणवला की निगरानी	जल की गुणवत्ता की निगरानी उपरी और नीवले क्षेत्रों से की जायेगी तांकि जल की नुणवत्ता और प्लैंकटन पर प्रभाव का मूल्यांकन किया जा सके। लाफ पानी की परिस्थितियों को बनाये रखने के लिए खनन की किया को नियन्त्रित किया जायेगा।

• भूमि वातावरण

भूमि वातावरण के विभिन्न अवयर्वों को खनन को गतिविधियों के प्रभाव के अध्ययन के लिए पटवाना जायेगा। इसका विवरण नीचे दिया गया है:

टोस व्यर्थ का उत्पादन और प्रबन्धन

खान से शीर्ष मृदा का उत्पादन बहुत कम मात्रा में होगा। उत्पन्न ब्यर्ध का उपयोग आवर्ती बैंक फिलिंग में किया जायेगा। मिट्टी को अस्थायी रूप से संग्रहित किया जायेगा तथा हरित पट्टी के विकास के लिए काम में लिया जायेगा।

खनित क्षेत्रों के सुधार और भूमि उपयोग पर प्रभाव

औपनकास्ट खनन गतिविधियां लीज़ क्षेत्र के परिदृश्य को बदल सकती हैं इनके कारण आस पास के क्षेत्रों के सतडी लक्षणों में कुछ परिवर्तन आ सकते हैं। 5.32 हेक्टेयर के पूरे लीज़ क्षेत्र में से लगभग 4.62 हेक्टेयर का उपयोग खनन के लिए किया जायेगा। खान की परिधी में क्षित पट्टी का विकास किया जायेगा।

खरकरी सीहन स्टॉन खनन परियोजना के खदान लीज़ क्षेत्र के खनन क बाद भूमि उपयोग प्रतिरूप को विवरण भीचे विच गया है:

खान के क्षेत्र का भूमि उपयोग प्रतिरूप (हेक्टेयर)

गतिविधि	मौजूदा भूमि (हेक्टेयर)	अगले पांच वर्षों के दौरान वैचारिक अवधि के अंत में
खनन और मौजूदा गड़दे	0.0	4.62
अपशिष्ट डंप	0.0	0.0
सङक	0.0	0.0
इंफास्ट्रकचर सुविधाएं	0.0	0.08
वनीकरण	0.0	0.62
शेष अशांत भूमि	5.32	0.0
Total	5.32	5.32

क्योंकि यह खनिज, पुन: नवीनीकरण योग्य नहीं है, खान के जीवन काल के अन्त में खुदाई किये गये क्षेत्र को खुते बैच्ड पिट में बदल दिया जायेगा जिसका उपयोग पानी के संग्रहण के लिए तालाव के रूप में किया जायेगा। उम्मीद है कि इन उपायों का कोर जोन के परिबुक्त पर सकारात्मक प्रभाव पड़ेगा। प्रस्तावित हरित पट्टी के विकास के साथ क्षेत्र में खनन के रूक जाने के बाद कोर जोन के वातावरण के सींदर्य पर सकारात्मक प्रभाव पड़ेगा।

• वायु वातावरण

प्रत्याषित प्रभाव और मूल्यांकन

वायु की गुणवत्ता का अध्ययन किया गया तथा विभिन्न मॉडिलिंग तकनीकों में पाया नया कि खनन की गतिविधी से ग्रायु की गुणवत्ता पर कोई खास प्रभाव नहीं पड़ेगा। खनन की गतिविधियों में, लोडिंग, स्थानान्तरण और अनलोडिंग के कारण शुष्क सामग्री की कजह से वायु की गुणवत्ता में कुछ निरावट आ सकती है। वर्तमान नामले में, वायु के मॉडिलिंग परिणामों से अनुमान लगाया गया है कि प्रदूषण के बढ़ने की दर सीमित होगी तथा खनन के लीज़ क्षेत्र के बाहर यह नगण्य हो जायेगी। साथ ही, ब्लास्टिंग नहीं की जायेगी। बहुत ज्यादा आवश्यकता होने पर ही ब्लास्टिंग की जायेगी और यह भी बहुत कम अवधि के लिए।

शमन के उपाय

वापु प्रदूषण का एकमात्र स्रोत ट्रब्से का सड़क स्थानान्तरण नेटवर्क है। धूल के संदमन के तिए सड़कों पर पानी का छिड़काब किया जायेगा। ट्रब्से से रिसाव न हो, इसका खास ध्यान रखा जायेगा। ओयरलोडिंग नहीं की जायेगी। सड़कों के किनारे पेड़ लगाये जायेंगे ताकि आस पास के गांवों में धूल के प्रभाव को कम किया जा सके।

• पानी का वातावरण

भूनिगत जल पर प्रभाव को जानने के लिए एक ब्यापक जल-भूवैज्ञानिक अध्ययन किया गया है। अध्ययन से निष्कर्य निकाला गया है कि खनन के कारण आस पास के भूमिगत जल के स्रोतों पर कोई प्रत्यक्ष प्रभाव नहीं पड़ेगा। खनन की गतिविधी के लिए जल की आवश्यकता नहीं होती है।

स्टोन के खनन का पानी की गुणवत्ता पर कोई खास प्रभाव नहीं पढ़ेगा तथा इससे भूमिगत जल के स्तर में कोई अवरोध भी उत्पन्न नहीं होगा।

इस परियोजना में, किसी भी घारा को काटने या मोड़ने की प्रस्तावना नहीं दी गयी है। नदी से मानी को प्रस्प करने के लिए भी कोई प्रस्ताव नहीं रखा गया है। इस परियोजना के कारण सतहीं जल या भूमिनत जल पर कोई विपरीत प्रमाव नहीं पड़ेगा। ठेकेंदार स्टोन के निष्कर्षण के दौरान खनन की उचित एवं वैज्ञानिक विधियों के लिए सभी दिशानिर्देशों और नियमों का पालन करेगा। इस प्रकार, परियोजना की गतिविधियां पर्यावरण के भौतिक अवयवों पर कोई विपरीत प्रमाव नहीं डालेंगी और इसलिए भूमिगत जल के स्तर के रीखर्ज पर या पानी की गुणवत्ता पर इसका कोई प्रभाव नहीं पड़ेगा।

शोर वातावरण

प्रत्याषित प्रभाव एवं मूल्यांकन

खान में उत्पन्न शोर अर्द्ध-यांत्रिक खनन गतिविधियों और ट्रकों की स्थानान्तरण गतियों के कारण होगा। खनन की गतिविधी के कारण उत्पन्न शीर खान के भीतर ही सीमित रहेगा। आस पास के गांदी पर खनन की गतिविधी का कोई खास प्रभाद नहीं पड़ेगा। हालांकि, शोर के उपरोक्त स्तर का प्रभाव केवल सिक्रय कार्यशील क्षेत्र के आस पास ही महसूस किया आयेगा।

निम्न स्तर का शोर सहनीय है और इसका मानव पर कोई बुरा प्रभाव नहीं पड़ता, लेकिन जब यह बहुत ज्यादा होता है- तब इसके हानिकर प्रभाव हो सकते हैं।

इस गामले में आस पास की आबादी पर शोर का प्रभाव नगण्य है क्योंकि आबादी के ये स्थान खानों से दूर स्थित हैं। चूंकि किसी बड़ी मशीन का यहां कोई काम नहीं है, इसलिए शोर के स्तर का प्रभाव न्यूनतम होगा।

शमन के उपाय

साईट पर

क्वोंकि खनन का कार्य मानव श्रम के द्वारा किया जायेगा, मशीनरी का उपयोग नहीं किया जायेगा। इसितए, खनिकों के बानों की सुरक्षा के लिए किसी प्रकार के उपकरणों की आवश्यकता नहीं होगी। आवश्यकता पड़ने पर लाईसेन्स होल्डर के द्वारा ब्लास्टिंग की जायेगी और ऐसे में सभी खनिकों को निजी सुरक्षा के उपकरण जैसे ईयर- मफ आदि उपलब्ध कराये जायेंगे। इसके अलावा, वाहनों की गतियों के दौरान शोर को कम करने के लिए वाहनों का उचित रखरखान्न किया जायेगा।

साईट से दूर

साईट से दूर प्राहियों पर खास प्रभाव नहीं पड़ेगा क्योंकि वे खान की साईट से पर्याप्त दूरी पर होंगे। लेकिन वाहनों के गतियों के कारण कुछ परेशानी ज़रूर होगी। सड़कों के किनारे तथा नागरिक सुविधाओं के आस पास पेड़ लगाये जायेगे, जिससे साईट से दूर शोर का प्रभाव कुछ कम हो जायेगा।

• यातायात का विष्लेषण

यातायात के विस्तेषण से शात होता है कि एसएव−12 के पास वी∕सी अनुपात 0.24 तक आ गया तथा एसओस "ए" है। इसलिए वहन क्षमता पर अतिरिक्त लोड का कोई खास प्रभाव नहीं पड़ेगा।

- पर्यावरणी प्रबन्धन योजना
 - स्टोन माईन परियोजना के लिए उचित पर्यावरणी प्रबन्धन योजना की प्रस्तायना दी गयी है ताकि खनन के दौरान प्रभाव को न्युनतम किया जा सके।
- प्रार्थरत बैन्च पर कोई भी अवसाद नहीं रखा जायेगा खास कर मानसून के महीनों में।

- ब्रदान सेत्र से पानी के अन्तवी को रोकने के लिए गारलिण्ड ह्रेन की प्रस्तावना दी गयी है।
- परियोजना के द्वारा क्षेत्र के जल झोतों और भूमिगत जल निकायों के प्रवूषण की सम्भावना इतनी कम है कि यह विन्ता का मुद्दा नहीं है।
- ✓ सड़कों का उचित निर्माण
- होंन रोड और व्यर्थ डम्प पर टैंकरों के द्वारा नियमित रूप से पानी का छिड़काव किया जायेगा।
- ड्रिलिंग और क्थार मशीनों के लिए बूल संव्राहकों का प्राथधान
- नियन्त्रिण ब्लास्टिंग (अगर कोई हो तो)
- खिनकों के लिए निजी सुरसात्मक उपकरणों जैसे धूल के लिए मास्क, ईयर प्लग, हेतमेट, सेपटी बूट आदि की आधृति
- √ खनन की साईट के चारों ओर, व्यर्थ डम्प के आस पास, सड़कों के किनारे तथा आस पास के अन्य क्षेत्रों में चौड़ी
 पत्तियों वाले पेड़, क्रीपर्स, उंधी धास लगाना।
- वहनो, कम्प्रेसर और जैक हैमर का नियमित और उचित रख रखाद।
- जैक हैमर द्विलर तथा कशर ऑपरेटरों के लिए ईयर प्लग की आपूर्ति का प्रावधान।
- √ इस बात का ब्यान रखना चाहिए कि स्टोन को से जाने वाले वाहनों की गतियों के दौरान उत्पन्न शोर का स्तर अनुगति की सीमा के मीतर उपयुक्त हो।
- ✓ अगर कोई ब्लास्टिंग की जाती है तो इसे केवल दिन में किया जाये। (ऐसे समय में न किया जाये जब मौसम में बदल छाये हों और तेज हवा आवादी वाले क्षेत्रों की ओर बह रही हो)। ब्लास्टिंग सीमित विस्फोटक के साथ की जाये लाकि उत्पन्न शोर का स्तर निर्धारित सीमा के भीतर ही रहे।
- सड़क और लीज़ क्षेत्र की सीमा पर इरित पट्टी का प्रावधान।
- 🗸 प्रबन्धन और श्रमिकों के ग्रास सुरक्षा से सम्बन्धित सभी नियमों, विनियमनों का सख्ती से अनुपालन किया जाये। 🔈
- खतरों की सम्भावना को कम करने के लिए काम की उचित योजना बनायी जाये।
- काम में किसी भी प्रकार के खतरे की सम्भावना के चलते उचित दिशानिर्देशों का अनुसरण एवं पर्यवेक्षण किया जाये।
 (ओवरहैंगिंग, बैंच की अन्डरकटिंग, उंची बैंच / स्थानों से वस्तुओं के गिरने की आशंका)
- कर्मचारिमों और अधिकारियों को उचित प्रशिक्षण दिमा लाये।
- पृक्ति हींत रोड उचित लम्बाई की होगी, सङक्क के निर्माण को पर्याप्त महत्व दिया जायेगा। सड़क की चौड़ाई वाहन की चौड़ाई से तीन गुना से ज्यादा रखी जायेगी। बातायात के नियमों के एक कोड को लागू किया जायेगा।
- स्टींक पाइल्स की टिप्पिंग / डम्प यार्ड और लोडिंग पीइन्ट मैं ओवर बर्डन की डिप्पिंग के लिए एक कोड को लागू किया जापेगा।

- अनुबंध कार्य के सम्बन्ध में, ठेकेदारी और श्रमिकों के लिए सुरक्षा कोड को लागू किया जायेगा।
- उन्हें व्यवसायिक प्रशिक्षण केन्द्र में प्रशिक्षण के बाद अधिकारियों/ वैधानिक व्यक्तियों के कड़े श्विधण के बाद ही काम करने दिया जायेगा। उन्हें निजी सुरक्षा के सभी उपकरणों की आपूर्ति की जायेगी।
- आग से संघर्ष के लिए भी एक कोड लागू किया जायेगा।
- √ इसके लिए सक्षम व्यक्तियों जैसे फिटर्स, मैबेनिक्स पर खास ध्यान दिया जावेगा।
- 🗸 एचईएमएम की मरम्मत, रखरखाद के समय सामग्री की सुरक्षित हैण्डलिंग पर ध्यान दिया जायेगा।
- हर महीने (२० वें दिन) पिट सुरक्षा समिती की बैठक का प्रावधान होगा। इस बैठक में खानों और इनमें काम करने वाले कर्मचारियों की सुरक्षा के बारे में धर्धा की जायेगी।
- √ हर वर्ष खान सुरक्षा सप्ताह तथा पर्यावरणी सप्ताह मनाया जायेगा ताकि कर्मचारियों में सुरक्षा के प्रति जागरूकता को विकस्ति किया जा सके।
- ✓ कर्मचारियों के काम शुरू करने से पहले मेडिकस चेक-अप किया जायेगा। नौकरी शुरू करने के बाद हर ६ महीने में उनकी नियमित स्वास्थ्य जांच भी की जायेगी।
- √ इस बात का ध्यान रखा जायेगा कि आस पास के क्षेत्रों में खाना पकाना, लकड़ी जलाना जैसे काम न किये जायें।
- अगर जानवरों को कोई चोट पहुंचती है, या किसी अन्य आपातकालीन अवस्था में वन विभाग को सूचित किया जाना चाहिए तथा जानवरों को उथित उपचार दिसा जाना चाहिए।
- जानवरों की कॉरीडोर में पतियों (अनर ऐसा है तो) को रोका जाना चाहिए।

• पर्यावरणी प्रबन्धन योजना का निष्पादन

प्यांवरणी प्रबन्धन योजना कोई भी प्रयोजन पूरा नहीं करेगी यदि इसे सच्चे अर्थों में निष्पादित न किया जाये। पर्यावरणी प्रबन्धन योजना को लागू करने और इसके निरीक्षण करने से बाद पदि ईएमपी में बोई खामियां पाई जाती है तो दून पर ध्यान दिया जाना चाहिए। इस प्रकार से, निष्पादन और निगरानी प्रोग्राम बनाया जाना चाहिए। पर्यावरणी विशेषताएं केयल ध्यान की साईट तक ही सीमित नहीं हैं। प्रस्तादित नियन्त्रण उपायों एवं निगरानी कार्यक्रम का आस पास के क्षेत्र पर प्रभाव पड़िया। इसलिए, खान प्रबन्धन को मौजूदा नियन्त्रण के उपायों को सुदृढ़ बनाना होगा, जैसा कि पहले इस रिपोर्ट में स्पष्ट किया गया है। निष्नतिखित क्षेत्रों के सम्बन्ध में खनन क्षेत्र के भीतर नियन्त्रण के उपायों की प्रभाविता की जांच की जांगी चाहिए:

अ. नियमित रूप से निर्धारित स्थितियों से यायु और जल के नमूने क्षिये जाने चाहिए तथा इनका विश्लेषण किया जाना चाहिए। मदि पैरामीटर अनुमति की सीमा से बाहर या ज्यादा पाये जाते हैं, तो इसके सुधार के लिए तुरन्त कदम उठाये जाने चाहिए।

- ब. साल में एक बार निर्धारित स्थितियों से मिट्टी के नमूने लिये जाने चाहिए और इनका विश्लेषण किया जाना चाहिए।
 इसमें अगर कोई श्रानिकारक तथ्य पाया जाये, तो तुरन्त इसके लिए सुधारात्मक कार्रवाई की जानी चाहिए।
- स. ड्रेनेज सिस्टम की प्रभाविता खान के आस पास के क्षेत्र में उपलब्ध कराये गये सभी नालों की उचित सफाई पर निर्भर करती है। इसमें किसी भी प्रकार के ब्लॉक्टेज की महोने में कम से एक बार ज़रूर जांच की जानी चाहिए।
- व. आस पास के तालाओं, कुंओं और बेर बेरस में पानी के स्तर में परिवर्तन की जांच नियमित जांच की जानी चाहिए।
- द. खान की साईट, स्टेशनरी और मोबाईल स्रोतों पर तथा आस पास के गांवों में तीन महीने में एक बार शोर के स्तर का मापन किया जाना थाहिए।
- र. निर्धारित योजना के अनुसार पेड़ लगाये जाने चाहिए। पीथों को निर्यापत रूप से पानी दिया जाना चाहिए। उन्हें मवैशियों/ बकरियों आदि से सुरक्षित रखने के लिए फेन्सिंग की जानी चाहिए। पौधे सगाने के बाद, इनकी सफलता की दर के मूल्यांकन के लिए हर सीज़न क्षेत्र की जांच की जानी चाहिए। पीधों की प्रजातियों के युनाय के लिए स्थानीय लोगों को भी शामिल किया जाना चाहिए।

खान प्रबन्धन नियमित रूप से आस पास के गांवों के सम्पर्क में रहेगा तथा उन्हें विभिन्न विकास योजनाओं के बारे में नियमित जानकारी दी जायेगी। किसी भी प्रकार की तुरना आवश्यकता के बारे में विचार किया जायेगा, जिसकी निकट भविष्य में जरूरत पड़ सकती है।

खान प्रबन्धन राज्य प्रदूषण नियन्त्रण बोड तथा इण्डियन ब्यूरो ऑफ माईन्स के नियमित सम्पर्क में रहेगा तथा उन्हें वार्षिक प्रगति रिपोर्ट भी भेजी जावेगी। यदि उद्योग के लिए राज्य/ केन्द्रीय प्रदूषण नियन्त्रण बोर्ड के द्वारा कोई नये विनियमन प्रस्तुत किये जाते हैं, तो उनका अनुसरण किया जावेगा।

• ईएमपी के निष्पादन के लिए बजट का आवंटन सारणी

ईएमपी की लागत

S.		EMP but	lget (inlacs)
No	Proposed actions	Capital	Recurring
1	हरित पट्टी विकास	3.51	2.00
2	डुलाई मार्ग रखरखाव	2.00	1.00
3	पर्यावरण जागरूकता कार्यक्रम	1.0	0.50
4	प्रदूषण निगरानी	1.00	0.50
5	धूल दमन	1.00	0.50
6	खान कामगारों का व्यावसायिक स्वास्थ्य और सुरक्षा	1.00	0.50
	Total	9.51	5.0

निगरानी की अनुसूची और पैरामीटर्स

निगरानी की अनुसूची और पैरामीटर्स

क्रमसंख्या	पैरामीटर्स का विवरण	अनुसूची और निगरानी की अवधि	
9	वायु की गुणवत्ता a) खान के आसपास b) स्थानान्तरण नेटवर्क के आसपास	मानसून के मौसम के अलावा प्रत्येक सीज़न में एक महीने के लिए सप्ताह में दो बार २४ घण्टे के अन्तराल से नमूने लिये जायेंगे।	
		साल में एक बार ४ सीज़न के लिए सीज़न में एक बार	
3	पर्यावरणी शोर का स्तर	दो सात तक साल में दो बाद और उसके बाद साल में एक बार	
8	मिट्टी की कुणवला	परियोजना निगरानी क्षेत्र में दो साल में एक बार	
Š	पौधों की अनुसूची, (पेड़ सगाना, उनका जीवित रहना आदि)	परियोजना निगरानी क्षेत्र में दो साल में एक बार	
Ę	स्थानीय, आबादी और भौतिक सर्वेक्षण की सामाजिक-आर्थिक स्थितियाँ	३ या ४ साल में एक बार	

कॉपॅरिट पर्यावरणीय उत्तरदायित्व लागत :-

सीएआर की लागत कुल बोली राशि का 02% होगी। इस राशि का उपयोग समाज कल्याण के लिए किया जाएगा।

क्र.सं	क्रियाकलाप	निधि साख (पूंजी सागत साख में)	
1	आसपार के गांव और पंचायत में स्थानीय समुदाय के लिए स्वास्थ्य जागरूकता और चिकित्सा शिविर।	10.0	
2	आसपास के गांव व पंचायत को सैनिटाइजर, दस्तामे व N-95 मास्क का वितरण।	1,0	
3	आस-पास के गांव व पंचायत में हैंडपंप लगवाना व पीने के पानी की व्यवस्था करना।	15.0	
4	आसपास के गांव और पंचायत में शौचालय के गांव में शौचालय का निर्माण।	10.0	

5	कौशल विकास कार्यक्रम शिविर जैसे कंप्यूटर सीखना, सिलाई आदि पास के गांव और पंधायत में।	6.0
5	आस-पास के विद्यालयों में पुस्तकें, बैंच, डेस्क, खेलकूद किट आदि का वितरण	6.52
7	आस-पास के गांव और पंचायत के स्कूलों के कमरों और दीवारों की पुट्टी, पुताई/पेंटिंग।	7.0
8	समीप के गांव व पंचायत में सोलर लेंप का वितरण।	7.0
	कुल	62.52

- खनन के लाभ
 प्रस्तादित परियोजना की ओपनिंग से आस पास के क्षेत्रों में सामाजिक-आर्थिक गंतिविधियों को बढ़ावा मिलेगा। इसके परिणामस्त्रका निम्नलिखित फायवे होंगे:-
 - भौतिक इन्छास्ट्रक्वर में सुधार
 - ✓ सामाजिक इन्क्रास्ट्रक्चर में सुधार
 - 🗸 रोजगार की समता में वृद्धि
 - 🗸 राजकोषमें योगदान
 - 🗸 अवैध खनन की रोकथाम
 - √ खनन के दौरान और इसके बाद हरियाली को बढ़ावा देना और पेड़ लगाना

EXECUTIVE SUMMARY

For

Kharkhari Sohan Stone Mining at Village-Kharkhari Sohan, Tehsil- Tosham, District- Bhiwani, Haryana

AREA	5.32 Hectares
PROPOSED CAPACITY	20,00,000 TPA
KHASRA NO	118 min.

APPLICANT

M/s Mahadev Enclave Pvt. Ltd.
Director Sh. Kartik Rathi,
Address- B-37, Ayodhya Marg, Hanuman Nagar,
Jaipur(Raj.) 302012.

Prepared By



CONSULTANT

P&M Solution C-88, Sector 65, Noida -201301 – U.P A QCI –NABET Accredited Organization MOB-8826287364, 9555548342



EXECUTIVE SUMMARY

This is a Stone mining project located at Village- Kharkhari Sohan, Tehsil-Tosham, District-Bhiwani, Haryana. The mining lease has granted by the Department of Mines and Geology, Haryana to the applicant M/s Mahadev Enclave Pvt. Ltd, (through Sh. Kartik Rathi). The proposed project comes under B1 category project as the project area is greater than 5 ha. So, as per the EIA notification 2006 and its subsequent amendment, proposed project fall in category B1.

Table 0-1, Detail of the lease area

Mine	Village	Khasra No.	Area (Ha)
Kharkhari Sohan	Kharkhari	118 min	5.32 Ha. (Mineable
Stone Mining	Sohan		area is 4.62 Ha.)

IDENTIFICATION OF PROJECT AND PROJECT PROPONENT

Identification of Project

Name of the Project-

M/s Mahadev Enclave Pvt. Ltd, (Sh. Kartik Rathi) is the applicant of this project Environmental Clearance proposal. The LOI has been granted by the Department of Mines and Geology, Haryana to M/s Mahadev Enclave Pvt. Ltd., (through Sh. Kartik Rathi), B-37, Ayodhya Marg, Hanuman Nagar, Jaipur (Rajasthan), 302 012, vide Memo No. DMG/HY/ML/Kharkhari Sohan /2022/2709 dated 20-04-2022, for a period of 10 years. Copy of letter is enclosed as Annexure No. II.

Name & address of the lessee -

M/s Mahadev Enclave Pvt. Ltd.
Through Sh. Kartik Rathi,
B-37, Ayodhya Marg, Hanuman Nagar,
Jaipur (Rajasthan), 302 012

BRIEF DESCRIPTION OF PROJECT

Need of the project

The proponent has applied for mining lease in the name of Kharkhari Sohan Stone Mining over a total area of 5.32 Ha. at Village- Kharkhari Sohan, Tehsil-Tosham, District- Bhiwani, Haryana.

This is a minor mineral project for extraction of mineral from stone. The average production is proposed to be 20, 00,000 TPA during the plan period. This mineral would be mainly used for civil works in major projects and infrastructures development so as to meet the market potential. The estimated cost of project is around Rs 32.205 Crores.

Size of the project

The average production is proposed to be 20, 00,000 TPA during the plan period.

Location of the project

The Kharkhari Sohan Stone Mining lease located at Village- Kharkhari Sohan, Tehsil-Tosham, District- Bhiwani, Haryana.

PROJECT DESCRIPTION Salient features of mine lease

The salient features of mine lease are given below:

Salient features of mine lease S. No. Particulars Detail A. Nature & size of the Stone mining project (Area 5.32 Ha.)for proposed project production of 20, 00,000 TPA. Location Name of Village Kharkhari Sohan Tehsil & District Tosham & Bhiwani State Haryana Toposheet No. 44 P/13 Khasra no. 118 min Mine lease area details Lease Area Total area is 5.32 Ha. Topography Area for mining is having hilly terrain with some undulations and thin soil patches. Site Elevation Range 285 to 220 AMSL D. Cost details Cost of the project Rs 32.205 Crores. Cost for EMP Capital cost - 9.51 Lakhs Recurring cost - 5.0 Lakhs/annum

- 1	Cost of CER	62.52 Lakhs		
E.	Details of Environmental Setting			
	Ecological Sensitive Areas (National Park, Wild Life Sanctuary, Biosphere Reserve, Reserve/ Protected Forest etc.) within 10 km distance	There is no National Park or Biosphere Reserve within 10 km distance from the lease area.		
	Water Bodies	None.		
	Nearest habitation	Kharkhari Sohan village, approx. 1.14 km in North West direction.		
	Nearest Town	Bhiwani approx 20.63Km,in ESE Direction.		
	Nearest Railway Station	Bhiwani Railway Station is approx 20.0 km towards ESE direction.		
	Nearest National Highway/MDR	MDR -125, is approx 1.50 km in West direction. SH-12, approx 3.22 Km in North West Direction.		
	Nearest interstate boundary	No Interstate boundary lies within 10 km of the mining lease area.		
	Nearest Airport	Indira Gandhi International Airport, is approx. 120.0 km towards ESE direction.		
	Seismic Zone	As per the 2002 Bureau of Indian Standards (BIS) map, Haryana falls in Zones III.		

Method of mining

It is a mining project of Stone minor mineral from the Total area is 5.32 Ha.and mineable area is 4.62 Ha., situated near Village- Kharkhari Sohan, Tehsil- Tosham, District- Bhiwani, Haryana, Proposed annual production is 20,00,000 Tonsper annum. The present mining operations are designed to be carried out by mechanized open cast mining method. The entire mining operations proposed are mechanized. Apart of mining, the loading and transportation up to stack, yard shall be done mechanically. It is proposed to load in the trucks/dumpers directly to the destinations and mineral is not usually put up in this stack yard to avoid the double handling. In the present operation the bench height and width shall be 9m x 10 m. Each bench will advance

one by one. While carrying out the mining operations in accordance with the above provision the overall pit slope shall be maintained the 49° the mineral bearing rocks being hard and compact.

Reclamation and afforestation programme

Present reclamation and rehabilitation is not required.

The details of plantation and number of saplings to be planted are given below in Table: 10.3.

Table 0-2, Details of greenbelt scheme

Year	Total Plantation
st year	1750
2nd year	1750
3rd year	1750
4th year	1750
5th year	1750

The survival rate is 80%.

LAND USE PATTERN

Presently (pre-mining), the land covered under the mine lease area is partly under agriculture and remaining is barren land. The details of the post mining land use and area proposed for reclamation are given below in Table:

Land use pattern

Sr.no	Details	Existing land use (ha)	At the end of 5th year (ha)
1	Pits (Broken Are	0.0	4.62
2	Dump	0.0	0.0
4	Infrastructure	0.0	0.08
5	Plantation	0.0	0.62
6	Back filled	0.0	0,0
7	Water body	0.0	0.0
8	Undisturbed land	5.32	0.0
	Total	5.32	5.32

BASELINE ENVIRONMENTAL STATUS

Soil quality

Six soil samples were collected in and around the mine lease area to assess the present soil quality of the region. The pH of the soil indicates that the soil is slightly alkaline in nature. Based on the results, it is evident that the soils are not contaminated by any polluting sources.

Meteorology

Meteorological data at the site was monitored during Mar, 2022 to May 2022 representing premonsoon season.

Ambient air quality

Ambient Air Quality Monitoring reveals that the minimum & maximum concentrations of PM10 for all the 7 AQ monitoring stations were found to be 59.75µg/m³ at AQ2 and 86.81µg/m³ at AQ4, respectively.

Minimum & maximum concentrations of PM2.5 for all the 7 AQ monitoring stations were found to be 27.73μg/m³ at AQ2 and 46.08μg/m³ at AQ1, respectively.

As far as the gaseous pollutants SO₂ and NO_X are concerned, the prescribed CPCB limit of 80μg/m³ for residential and rural areas has never surpassed at any station. The maximum & minimum concentrations of SO₂ were found to be 6.13μg/m³ at AQS & 16.08μg/m³ at AQ7, respectively. The maximum & minimum concentrations of NO_X were found to be 9.33μg/m³ at AQS & 23.87μg/m³ at AQ1, respectively.

Water quality

To assess the physical and chemical properties of water in the region, ground water samples from six locations & surface water from three locations were collected from various water sources around the mine lease area. The pH of the ground water samples in the region varied from 7.72 to . 7.56.

The results indicate groundwater is generally in conformity with the drinking water standards (IS: 10500) and surface water is in conformity with IS-2296 standards.

Noise Levels

Noise monitoring reveals that the maximum & minimum noise levels at day time were recorded as 59.4 Leq. dB (A) at NQ3 & 50.6 dB (A) at NQ5, respectively. The maximum & minimum

noise levels at night time were found to be 48.2 dB (A) at NQ3 & 38.8 dB (A) at NQ5. There are several other sources in the 10 km radius of study area, which contributes to the local noise level of the area. Traffic activities as well as activities in nearby villages and agricultural fields add to the ambient noise level of the area.

Ecological Environment

Based on the field studies and review of published literature, it is observed that there no schedule-I species in the buffer zone. There are no National Parks within the study area of 10-km radius. However, some PF &RF are present within 10 km radius from the mine site.

Social Environment

The implementation of the Kharkhari Sohan Stone Mining will generate both direct and indirect employment. At present agriculture is the main occupation of the people as more than half of the population depends on it. With the implementation of the proposed mining project the occupational pattern of the people in the area will change making more people engaged in industrial and business activities rather in agriculture. Thus there will be a gradual shifting of population from agriculture to mining and industry. The study area is still lacking in education, health, housing, water, electricity etc. It is expected that same will improve to a great extent due to proposed mining project and associated industrial and business activities.

All persons aged seven years and above, who can both read and write with understanding in any language have been considered as literate in this study.

ANTICIPATED ENVIRONMENTAL IMPACTS

Impact on air quality

The mining is carried out by opencast semi mechanized method. The air borne particulate matter generated by ore and handling operations, and transportation of ore is the main air pollutant. The emissions of Sulphur dioxide (SO₂), Oxides of Nitrogen (NO₂) contributed by diesel operated excavation/loading equipment and vehicles plying on haul roads are marginal. Prediction of impacts on air environment has been carried out taking into consideration proposed production and net increase in emissions.

Air pollution sources in the operating mine have been classified into:

- Line sources
- Transportation of ore from mining benches to tipper platform of plant, movement
 of tippers on the haul road is considered as line sources.

Water tankers with spraying arrangement will be used for regular water sprinkling on the haul roads to ensure effective dust suppression. The tippers are well maintained so that exhaust smoke does not contribute abnormal values of noxious gases and un-burnt hydrocarbons.

Impact on Water Resources

Surface Water Resources

As there is no seasonal nalla or water body within the leasehold area, therefore no change will be observed due to mining operation.

Groundwater Resources

The ground water table in the lease area varies from 15m to 20mbgl. The mining will be done much above ground water table. Ground water table will not be intercepted.

Impact on water quality

Analysis results of surface water samples collected from rivers and nallas in the buffer zone indicate that the pH, total dissolved solids (TDS) are well below the prescribed limits.

No wastewater generation is envisaged due to the mining operations. The sanitary wastewater will be sent to septic tanks. No impact of wastewater generation on the surface water is envisaged, as there is no discharge into surface water resources.

Impact on noise levels and ground vibrations

With the mining operations, involving deployment of machinery for mine development, excavation and transportation of mineral, it is imperative that noise levels would increase. It is also observed that these incremental noise levels will not significantly affect the existing ambient noise levels.

Impact on Soil

The environmental impacts of the mining activities on topsoil are based on the quantity of removal of topsoil and its dumping. In the present project as it is proposed to temporarily store the topsoil and use it for plantation schemes, no adverse impact of excavation of topsoil is envisaged. The soil erosion from overburden dumps is not envisaged in the present project, as sufficient measures as detailed in the EMP would be undertaken.

Impact on flora and fauna

As the mining activity is restricted to core zone, no significant impact on the flora of the buffer zone due to the proposed mining of mineral is anticipated. It is proposed to include Azadirachta indica, and Ficus religiosa in the plantation program as they serve as sinks for gaseous emissions. Extensive plantation comprising of pollutant resistant trees will be undertaken, which will serve not only as pollution sink but also as a noise barrier.

The incremental dust generations due to the mining operations, at the boundary of the mine lease are insignificant and it is also expected that with the adoption of mitigation measures as suggested in EMP, the impact due to operation of the mine will be minimal on the terrestrial ecosystem and also on the adjacent forest area.

The impact on the fauna of the buffer zone due to the mining activity will be insignificant. The proposed progressive plantation over a period of time will reduce the impact, if any, on the fauna.

Impact on land use pattern

The proposed opencast mine will result in change the land use pattern of the QL area. The land degradation is expected during mining activities like excavation, overburden dumping, soil extraction etc. Land requirement for the project has been assessed considering functional needs.

Impact on Socio-economic aspects

The mine area does not cover any habitation. Hence the mining activity does not involve any displacement of human settlement. No public buildings, places, monuments etc exist within the lease area or in the vicinity. The mining operation will not disturb/ relocate any village or need resettlement. Thus no adverse impact is anticipated.

The impact of mining activity in the area is positive on the socio-economic environment of the region. Kharkhari stone lease will be providing employment to local population and it will give preference to the local people whenever there is requirement of man power.

ENVIRONMENTAL MANAGEMENT PLAN

The summary of suggestive mitigation measures are given in Table

Key suggestive measures under EMP

Impact Predicted	Suggestive measure	
Disturbance of free movement/living of wild fauna	No labor camp will be allowed in reserve forest Awareness camps will be conducted for labors to make them aware about sensitivity/importance of forest life No tract or new road for movement of labours or vehicles be laid in reserve forest area, this will prevent forest fragmentation, encroachment and human – animal encounter	
	 Care will be taken that noise produced due to vehicles movement for carrying ore materials are within the permissible noise level. Higher noise level in the forest area will lead to restless and failure in detection of calls of mates and young ones Care will be taken that no hunting of animals will be carried out by labours If wild animals are noticed crossing the core zone, they will not be disturbed at all 	
	 Labours will not be allowed to discard food, plastic etc., which can attract animals near the core site No honk will be allowed in the forest area, noise level will be within permissible limit (silent zone-50dB during day time) as per noise pollution (regulation and control), rules, 2000, CPCB norms 	
Harvesting of forest flora	No tree cutting, chopping, lumbering, uprooting of shrubs and herbs should be allowed No pilling of ore material should be done in the reserve forest area Collections of economically important plants will be fully restricted	

ANALYSIS OF ALTERNATIVES

The mineral has been identified based on the result of geological investigations and exploration carried out by the lessee.

The mining projects are site specific as such alternate sites were not considered.

The mine will be operated by opencast semi mechanized method using minimum drilling and blasting. No other alternative technologies can be used because of the hard nature of the ore. Proposed mine is using eco-friendly measures to minimize the impact of mining on the surrounding environment.

Environmental monitoring programme

	Environmental monitori		Measurement	Test Procedure	
Attributes	Network	Frequency	Method		
A. Air Environme					
Meteorological Wind direction Relative humidity Rainfall	Minimum I site in the project impact area	Regularly in one season by Weather Monitoring Station	Mechanical/automatic weather station		
	4 locations in	Once in a	Gravimetric method	•	
Pollutants	the project	season.	Gravimetric method	Absorption in	
PM ₁₀ SO ₂	impact area (Minimum 1 locations in upwind side, 1 sites in downwind side / impact zone and 1 in core zone)		EPA Modified West & Geake method	Potassium Tetra Chloromercurate followed by Colorimetric estimation using P- Rosaniline hydrochloride and Formaldehyde (IS: 5182 Part - II).	
NO ₂			Arsenite modified Jacob & Hochheiser	Absorption in dil. NaOH and then estimated colorimetrically with sulphanilamide and N (I-Nepthyle Ethylene diamine Dihydrochloride and Hydrogen Peroxide (CPCB Method).	

B. Water Environn	ent			
pH, Turbidity, Colour, Odour, Taste, TDS, Total Hardness, Calcium hardness, Magnesium hardness, Chloride, Fluoride, Sulphate, Nitrates, Alkalinity, Iron, Copper, Manganese, Mercury, Cadmium, Selenium, Arsenic, Cyanide, Lead, Zinc, Chromium, Aluminum, Boron, Phenolic Compounds	Set of grab samples during pre and post- monsoon for ground and surface Water in the vicinity.	Diurnal and Season wise	As per IS 10500	Samples for water quality should be collected and analyzed as per: IS: 2488 (Part 1-5) methods for sampling and testing of Industrial effluents Standard methods for examination of water and wastewater analysis published by American Public Health Association.
C. Noise		44		
Noise levels at Day & night time - Leq dB (A)	Mine Boundary, High noise generating areas within the lease	Quarterly / Half yearly	As per CPCB norms	As per CPCB norms
D. Soil				
pH, Bulk Density, Soil texture, Nitrogen, Available Phosphorus, Potassium, Calcium, Magnesium,	4 locations in the project impact area	Yearly/half yearly	As per USDA Method	As per USDA Method

Conductivity, Organic Matter, Chloride				Secondary data
E. Socioeconomic Demographic structure Infrastructure resource base Economic resource base Health status: Morbidity pattern Cultural and Aesthetic attributes Education	Socioeconomic survey is based on proportionate, stratified and random sampling method	Minimum for two phases of the project	Primary data collection through Questionnaire	from census records, statistical hard books, toposhects, health records and relevant official records available with Govt. agencies

The details of the cost to be incurred for successful monitoring of environmental parameters and implementation of control measures are given in Table-10.7.

	Table 0-3: Cost of environments	Elvir	Budget (in lakhs	
S. No.	Proposed Actions	Capital	Recurring	
		3.51	2.00	
_	Green belt Development		1.00	
1	Haulage Route Maintenance	2.00	0.50	
2	Haulage Route 1	1.00		
3	Environmental Awareness Programme	1.00	0.50	
4	Pollution Monitoring	1.00	0.50	
5	Dust Suppression	1.00	0.50	
6	Occupational Health & Safety of mine	1.00		
U	workers		5.00	
1	Total	9.51	21146	

ADDITIONAL STUDIES

Risk assessment and disaster management plan

The complete mining operation will be carried out under the management control and direction of a qualified mine manager holding. The DGMS have been regularly issuing standing orders, model standing orders and circulars to be followed by the mine management in case of disaster, if any. Moreover, mining staff will be sent to refresher courses from time to time to keep them alert.

Disaster Management Plan

Emergency preparedness is an important aspect in the planning of Disaster Management.

Personnel would be trained suitably and prepared mentally and physically in emergency response through carefully planned, simulated procedures. Similarly, the key personnel and essential personnel shall be trained in the operations.

PROJECT BENEFITS

The impact on the civic amenities will be substantial after the commencement of mining activities. Medical facilities will be provided in the form of first-aid facility at the mine. These medical facilities will also be available to local people in the surrounding in case of emergencies.

- Generation of employment and improved standard of living;
- · Increased revenue to the State by way of royalty, taxes and duties; and
- · Superior communication and transport facilities etc.

The employment of local people in primary and secondary sectors of project will upgrade the prosperity of the region.

Corporate Environment Responsibility Cost :-

CER cost will be 2% of the total Bidding Amount. This amount will be used for social welfare.

CER COST is 31,26,00,000 x 2% = Rs. 62,52 Lakhs.

S. No.	Activities	Fund in lakhs
1	Health awareness and medical camps for local community nearby village and panchayat.	10.0
2	Distribution of Sanitizer, gloves and N95 Mask to the near village and panchayat.	1.0
3	Installation of hand pump & arrangement for drinking war in nearby village and panchayat.	15.0
4	Construction of toilets in the village/Renovation of toilets nearby village and panchayat.	10.0
5	Skill development program camps like computer learning sewing etc. in nearby village and panchayat.	6.0
6	Distribution of books, benches, desk, sports kits etc in near schools	6.52
7	Putty, whitewash/ painting of rooms & walls of schools nearby village and panchayat.	7.0
8	Distribution of solar lamp in nearby village and panchayat.	7.0
	Total	62,52

CONCLUSIONS

- The mining operations will meet the compliance requirements of MoEF;
- Community impacts will be beneficial, as the project will generate significant economic benefits for the region;
- Adoption of best available technology and best management practices with more environmental friendly process; and
- With the effective implementation of the Environment Management Plan (EMP) during the mining activities, the proposed project can proceed without any significant negative impact on environment.

officeda 2682128/2023/Estt.Br Public Hearing of 14.00 RK Bhonsle HISPCH BHYMONE RO Kapil Singh ACC) HUPUR ARST DIC Bhiwini 98130762 SHO Ps Tosham P814011417 DISH HINING officer 838282 662 SDM Torham 8684853000 ARC/CEOZP BWW उनिक मानिक 10.

AHE	solonce For E	HEARING THE Solan, Duris &	Stame Mini
lias	est at vellage -	Kharten Sahan, Tout	om, Briconi
herd	72.07.2023 0	et 12 Novem	1
5. 30.	Nome	Albress & line no.	Signalura
	Adjan Singh.	Village- Tharan	Attorsing
2	Asha Kumar	V. P.O Kharkharish les	a the
3	Postu m	9518169523	Poongm
Ч	Vidy a Dou	V. B. thankhan olaha	ASIL
5	Bhatari	v.P.o K. Sohan.	अतेरी
6	Sinn Als	इक्षेत्रवाल १५६७० ३५	a work
7-	बमाम स्विह	481207572W ²⁰ 70	
8		The state of the s	
(0	Lond Of the 2	50542 CARLA 31	Tugh
n	Jai Bhywan	संरपेन्ये च्यारण	Je134v
12_		9416434873 Pu-kho-kan schan (94168685	00
13	-८য়৸য়	-E-11201 0306871069	* হঃমর্ম্
14	गरील।यह	M20142197288	31167 018
15	Pagaro121	न्यारका	Merre
	अविश्विष्ट	7082146880	आशीप
16	30917418	9991979858	3/11/19

		Quite	1 1	
1161		· Address & MOD M.	Signature	
5. K.K	" Nome . "	V.P. o Khank 35007	Rigardo Sij	
1	Rajender Snagh	V.P.6 1878-71		
150			7 cuydirsh	
100	Jagelies	VPO Khank	- ragary	Ļ
16	regions	9416858604		Ļ
19	Raffansingen	9306588805	Rattonsina	
12	100/	Rahnat	Transfer 10	4
20	Balwan Salasi	Rohmat	Bolumbingh	- John
po	- Committee of the control of the co	0812309095		1
21	दलकोर्र	212031211811	amata	-
1	+	972825-157	ATT. (12)	
22	994012	HZM 972891625	93412	The state of
-	2.5	1.31	र्वेशिक्षां भीर	
23	र्भिया के माट	20245) साहान	7 3 -	-
43			- MANO	7
0.11	सुनीत्य कुमार !	मेर्न इंडिंग	Sun / ho	_
24	3 3	98725784/9	1	_
	सन्नीप्जुनार	2012013 (21) 81.	Sem	_
25		912075724		
	77/2017/2012	KhaoKadi Sahan	Mana	
26	Money Kumad	Kilmorres 201 feter	, 6	
		Sginn 983570337	Serjey le	
27	Safey Kuner	381 1035 1750	1-10	-
		नगागार	· Mander b	
28	mansceb	Mullalla	1.3.2.3.3.4.1	_
	MANCOL	1	l d	
9 64	Sondrelp	जनार्जन <u>क</u>	Someter	
29	Smarty	6 2	1	
-	<1021	20243/21/31/1	21791	
30		0 4	D2244 V.00	
	- Portag Para	20105 211910	- Lutela	-
31	104.56 14.6	9580 182094		_
-				
				-

CR. Na	Name	Tout of min u	Calachus
377		Address & Mobile H.	Signatur
32	Janshr.	Markhon Colum	2.1101175
			0,
33	ANAY	99918 88910	Aday
34	RKOSh	822877073	Reaph
35	Day pen	951362072 KHM2"	bryon
36	parveen	972813/845 Khurkui	Purveen
31	Robin	8307171682 11	Robin
28	Findle	9812415234 11	1402
29	Mohit	8683914714 1/	Mohit
Цо	Lodel Kur	98126 19026 11	Enlope
બ	Rad Kumcus	99933430021/	Acl
42	And Kuman	9192.85902	Aud
42	PARCEN	99:18877785	Papsam
44	JOOHNDERSINGH	१ ११ १८ १८ १८ १५	
40	Snom ar	99925 00552 Ragame	5
66	Mandeep Korntia	Dhamiliwas a	
* 41	Jogedon Singa	nistra Raises	Fagench

	T.,	111 4 1	0
14.2	Name	Address of mode to	
ηĝ	Asmy Kuman	HASSAN 97-2848170	87474 500
49	Ryah kunn	hassan 9912600133	Pyre
to.	Agay	1	Ajay
st	रेडिल भार	31127y 21 9728753558	হাজন্তুসাই
52.	Grandam	981 गाया अराजि माया	charactern
ez	Shiv kumon	9896829988	8hn Um
27	Aukit Jamenia	8921082634 Dunan	Super
5.5	Parventunes	8685422764 Dharan	farrier
s7	Jug Dill	20M 218 20 8100	You you
57	Ans -	1 21 110	1200
28	Such Run	η	Blu
57	Leynds	Tuesem	Jague
60. (Cutin	Tosher	du
7	रपतीया अववान्य	5755212-47	21तीर)
ı	Pa Sua	Zum	Buile
-			

		500	
1.40	Name	Dollren & mobile	Cignoluxe
63	NEW NIRBYH	IN GARAMPURA	VIRBHAN
64	नाम रतिर	गाउन्छर।	दस्वीर
ls	Unal Singl	Gayan pura!	madspl
18	रज विद	241143	NS-
67	Ears h	299 केड़ी (पे 1867	tle
68	Ranishresi	Swel	Se
69	JAN KUMAR		Sai / Kum
F	Swarm Smyth	50.38	Swae Styl
H	Jash	ZRAG AS	Low
极	3.पीटा	Sacusi atiel	
9)	Sansoft	प्रवास्त्री सारहा	5
74	Sandeelo	Kharkeri Sohden	Sandret
75	क्या है गा	क्रास्त्र ही ह्या	720/1821/
76	Modelet Kuman	scharkeri Sohon	
77	Silhow	Maladell Encelopel 4 (2) .	1
79	Parvel D	9991266192.	

		Page No.
Nome	Abbren nob	Ciguetor.
Sitadam	Rohnart	Silgh
Mones Veyas	Pam Salution	from
Rajesh Kemar Vilhous	P& m Solution	9140444547
	14010-9	91404443 17
		7 H 15 11
4-1	L. Land	
. *		
		n tongs o
	Sitadam Mones Vyas Rajosh Kermar Vilhaus	Citaran Rohmat Mones Vyus P2 M Salution Naide Fajerh Kernar Vilheus P6 M Solution Noida

387

ैंटल सोसावटी मामला

गुरुग्राम पुलिस से ट्रांसफर होने के बाद केस सौंपा सीबीआई को

राम राजा कर कुछ तिरस्त तिर सामें सं. 2 गोरी की मीन हो की की का दर परनक्षण और उसा में फील प्रत्येत कर उसामें प्रत्येत की प्रत्य पहारत में फील क्षा के पहारत में फील के प्रत्येत

पराच्या कर जा है । सामान्य के परंचे भी पूजी ज्याद कैस्त्रीत्वक करि देने का मान्यत्व अपने जब सामान्यत्व और सामान्या में पान दूस है लोग सामान्य पराच्या करिया है।

इस मध्ये में दल्द बनवेश में ब्राह्मक कर्ज दिल्य तथा व्य तथा प्राथित कर्मात (कर्म के क्षेत्र प्राथित कर्मात (कर्म क्षेत्र प्राथित कर्मात के प्राप्त के प्राप्त कर्मात कर्म कर्मात प्राप्त कर्मात कर्मात कर्मात कर्मात कर्मात कर्मात कर्मात ब्रांने हेंपू वेंदू शाका वां ब्रमुदेर किए एक मा वेंद्र साका के अधिक रिक्स ने इस केल की एक्टील प्रीक्टिया में work in sector wifer from it a supply top if

विकास कारण में पूर्वाम पूरिया इस परित प्रश्तकों में आप हम क्या की विवेचका करा की कोचार्त को अधि दिन हैं। अस हर पान्ते जे अपने र सीरोधाई प्राप्त की नामी।

चना प्रचल्च हुत रहेसानते जो स्वस्ता अधित मिन्ने देखा भा भागभा क्षातिक तथा उत्तर साथ वर्ष है कियाने राज्य से से रिक्टेंग में क्षाती पाई रहें से क्षेत्र से प्रीवर प्रश्न प्रकार को सोई बारेंग का लेकर प्रशासक द्वार बारादींड़ को का पड़ेंग की सिक्टा पाई हमारीड़ को का पड़ेंग की सिक्टा पाई हमारीड़

क्षारे रिस्त जाता धारावण दीवी रेत के आपार का तत्रका कुल्कान कर रहा है। पुरस्क में करेत का कर सरकारे किये में बारत है और संस्था पता पती

THE WAY IN PARTY MADE NOT क्रिक्ट नहीं हो का भी ने बीव्य रूपका चारक प्रदर्शन के कही का तथक मोजीवाई जांच होंगे में acceptant represented weeking में कर देशियें भी शता मितरी dies sein un de de

भाजपा नेता कमल रादव को हजीदेव में फंसाने को कोशिश असफल, शिकायत दर्ग कराई

कुम्बा = 200 हैं ती। वार्त के प्राप्त के प्र क्षेत्रक अर्थ और समान मध्य ने क्टा करे। कोन कर रिका का शाह बर-बर कोन अक्ट और केर को इन्हेंद्रेश में बन्दर्श की बीवाल there is a proving way, found a proving the same in th

क्ष्मित्र का चर्चा से सामान कार्य पूर्व कार्यों दी वी हैं। 'क्ष्मात्र अंदर्भ को दी बुद्देश्व में विकासक दर्भ करते हैं और चंद्राचा कि 1 हिंद को करते अस्त 100 कि दोने के बाता में बार्यों के चर्चा करते हैं। इस WHEN YOU SE IS NOT THE तिकार अब हुआरे तरक गा एक स्थित में एक: प्रश्नामी का मी को प्राप्ति सुरेत महेल बाद हिन्स offers box silv sec-sec was up at the worse stight other had found no work all potters as no for worse over A real way who seek and परित के सब रिक्पूचे और अवस्थितक अवस्थे -बॉस्क wedt:

tota se nove é fa बारन फांस का रहन है कि इसमें से पाउ रूप रही की और नुस्तों को ने फेरे ने सुर्ता है : पह कर कीड जीता का एक प्रतिकार है। पूर्वाच की दी पर विकास में जन्म प्रदेश हैं। see in term or of ever पने एक पेटियो मात प्राप्त हो। की निकास गर सुरक्ता हुआ कि क्षा उस्ता को काल वाले पुढ़ते डाज कोन काले जाते। बीहरा उसे मीक्योंन का जो हैं बावनी से तो हैं कि वह औ अपनिकास जाती जाते बीहरी केशकुर वालाजात श्रीकर मीडिक पा जन हैंगे।

with fermion to wore first offer क्या व्यक्ता संक्रम साथ और द्वीत कृतिक को गटनावर की बारवार्ड हैं। करून चारत को न बेबता उनको को कि जीक दूर्व और में जाने हैं कि उस सन्य और प्रदेशका नाम्ब है। स्ति है कि देशों जात बस करते. मैरिकाही जान प्रतेशक के यत and other it was now to स्वय स्थापना जाताचेत की गृहित कर अमरिकारत ऑडवेर क्याप # six fen mmi uffen st

fraun gira i was in को क्रिकाचन वर अक्षय चीला के क्रिकाच जवार राष्ट्राते जार से महत्वे की क्रमतंत्र कार्यी शहर के रहता हैना हुई कर लिए है. चुडिला ने एक बार विश्व की है. को बताई विश्व है कि मैं क्रान्यण epaper date(kit/tibuses)[De

दिरदाजी व विकासिक)- फेर्स बाल विद्यानिक कुने विकासिक कर

हरियाणा

স্থাৱি ঘদ

शीयाता पान्य कल संस्कृत समिति परिना एवं बाल किस्टेस विभाग um 18321 19-21, under-11, dinex-4, dungert कुमान सं. 0172-2580949 विज्ञापन

दिन्तेक वहं,217,222 की क्वांतित सुद्धि का के कंपने में अनका,1250 का कारण सीति (विद्यानपुत्ती) के का कर्प हुतु अवेदा को दिन्त दिनके 2501,223 का कहा से की की कि इस बहुतन विकेश 25,22,322 की का से मी हैं। स्मूच unitral store united region flore epilors of book. 4% ां क्रम रेक्सन के कार्याज्य में जब बाक उसते हैं। विदेशक बार-प्रतिश

शीपालक राज्य बाल मंदद्वण प्राप्तिक ब्रोहता एवं बात विकास विचार, प्रीप्तण, पंचवृत्ता

Baye No. 10 - 06. Sector - 4. Pyrethida (19418) Terphone No. 10 - 10. Sector - 4. Pyrethida (19418) Terphone No. 10 73-280011, Paulina 1112-0211201 Modello - Northern penn

Mileste-Imprimer, park

PURLIC NOTICE

Dispusable Pages for inviting commenciable plans
from attach inflammagnetic position of residentian of the Haryana Discinctly Regulatory Commission (Interna and Caralitians And Districtural of Test for Germanica, Testandanies, Wheeling and Districture & Antoli Supply under Mall Year TauTh Passerserich, Regulations, 2019, October antition of Bergulations, 2019, Chromiter and Caralitians, 2019, Chromiter and 2018.

The Commission of Regulations, 2020, Chromiter Publisher.
The Commission of Regulations of Test for State of State

No. 3 of 2002.

The Carentestan has prepaided discussion pager for rising commontableaction in hor electrocities properly in rising commontableaction in horse electrocities properly in rising commontableaction in horse electrocity. Programming John 16, 31 followed 30 of Hospins Electrocity Regulating Carentestan 16, 15 followed 30 of Hospins Electrocity Regulating Carentestan 16, 15 followed 30 of Hospins Electrocity Regulating Carentestan 16, 15 followed 30 of Hospins International Electrocity Regulations, 2010 with respect to the Page Sand Followed 20, 15 followed 30 of 15 follow

y, of the person seeping the objection

The Commission will affect an opportunity of hearing the statementary. Sing within commission objections on solver the state class. The state intering in respect of shooter will be found on \$2,50,200 at 11,36 A.M. In the concern of the Commission.

SG- Directar/Tariff, HERC, Parichkols.



किया करवाल, रोहरका, हिसार, गुरुपाम तथा फरीहरबाद में लोक कलकार युनिते तथा लोक करनकारीं को सुबीखद्ध आधार पर रखने बारे आवेदन आमंत्रित हैं। सूर्वाच्याना नीन वर्ग के नियु होनी और आर्गे चिल्लीविका पार्टिको कलाकार दिन् गर् भूपनार दर अनुका पूर्वाच्छ किए जाएँ। —

太林	शूबीपद्ध की जाने वाली ब्रेकियाँ	पार्टी कर फनम	भूगतार हर
01.	द्वामा चूनिटें (शिवमें लोक नाटक पार्टियों नाटक-मंगीत दुव्यदि शासित हैं)	10-15 Western	5,510 মার্য্য (মার্লারণ)
02.	स्रोतकृतिक मण्डलियाँ (जिसमें समृद्धिक वार्यक्रम जिसमें संगीत, लोक तृत्व तथा अन्य विशेष कार्यक्रम तुम्बादि शासित हैं)	३०-१३ कलायस	5,530 सम्बद्ध (प्रतिदिश्
03.	लोक कलकार पण्डली/पार्टी (जिसमें भारत पार्टी, पाणाराच्य स्टेक गाउन पार्टी/आसह/जंगा और कल्युगर्सी पार्टी इन्हादि उपिता है)	63-05 907192T	1,376 संपर्ध (प्रतिदिश)
04.	एका कारका (किस्से नटक कलका, लेक चका का कीरका, उक्त बदक, डेसक बदक, इस्केंच्य बदक, वेंच् बदक, बीर बदक, बोस्री बदक उस कलाके बदक इस्केंद्र प्राचित हैं)	एकत कलावार	458 THE (WINEY)

को पार्टी/पण्डली/कलाकार अपने कार्य में दस हो और यह विभाग द्वारा निर्धातित शर्मी को पूरा करते/काली हों, ऐसी पार्टियां/मनदर्शों या करतकार अपना आवेदन सम्पन्धित जिला मुख्या छत्रं तत्र सम्पर्धा अधिकारी कार्यालय में 9 फावरी , 2023 तक जमा करवा रहको है। मुखीबद्धार को फ्रों एवं आवंदन परार्थ का प्रारुप सम्बन्धित जिला मुखना एवं जन सम्पर्क अधिकारी के कार्यालय से प्राप्त किया जा अवस्त है। तसी एवं आवेटन कर प्रारुप विभागीय बेंब्लाइट prharyana.gov.inten में भी प्राप्त किया जा सबता है।

उपरोचन दरों में एक वर्ष काद 5 प्रतिज्ञत प्रति वर्ष की दर से वृद्धि की जाएगी।

ख्डाविदेशक, बुचन, लोग मंदर्ब, भाषा तथा तस्त्रीत विभाग, ग्रीरवाता



हाउसिंग बोर्ड हरियाणा

खेकर आए हैं





्रेल्पलाइन नेवर - 0172-1520001

yes the splice of more

कुछ देशों ते भूगा की सुवित उपरच्य



th gody

Mate.

000 Man

in

\$25.00 is page for the last as planting there is never dead or net projet on it was from \$2.00 (00), the field soft the participation of contents of the last free field (0.000) is the \$4.000 (00) (00).

lette No. 055001

क्तवंशनिक गुपना

distribution distribution from the distribution of an effect of the control of th

C-H Second, Panchinda Ro-EHD-STETS-IS, For No. 158201 Populhadjanal san Websit: Nach

NITTIES

It for the the characters of all concessed that the Narth Plant States I West Vessel and Concessed that the Narth Plant States I West Vessel And States I West Ves

unterly for inflation of transportmental Characteria to Their Michael (Michael Annie) and a patient of transportment and assetting the Evolution service Studies on a Color of the Michael (Michael Annie) and Michael Characteria (Michael Annie) and Annie Annie Characteria (Michael Annie) and Annie Ann

- Rojaco, Brismer, Dispress, Eta Parteral, Briswell, Eurosianos, Mariotal Couroll, Briswell, Botto Devillapeaco est Parellaga Ciffue, Bris Jons Cesator, Disnos refusios Genera, Brissen,

On y Christon, District Influence Centre, Pitheren, too as in what y pine is to accounted to the suggestions, views, increase and oppositions. If only on the presenced impact, to the see discreasery, Hospitan State Philatonic Centre States Extra and Provincials as well as in Population Control States in Section 12 (1). A States of which is deep of the provincial Control States in the States of the States in the States of the States in and of the States of the States in the provincial Control States in the States of the States in the States of the States in the States of the States in the States in the States of the States of the States in the States in the States in States in the States in the States in the States in States in the States in the States in the States in States in the States in the States in the States in States in the States in the States in the States in the States in States in the States in the States in the States in the States in States in the States in the States in the States in States in the States in the States in States in the States in the States in States in States in the States in States in

HSPEB.

388

ारसात से खिले किसानों के चेहरे

फसलों के लिए फायबेनंब

भई हतारों ने प्रकार करते रक-ताकार जाता हुई। इस्की श्रीहर यह तथा, यह उद्य भी पूरण कर प्रस्तुत हुई। युक्ता तहक ; क्रो काश्मी, पूरण, तहल, क्रांटन,

करों का कि उसी कारों व मेंडू की बता की क्षेत्र जाता सकता इस रे उसे कारात्म में का पहल से कर होता अने और कारात्म के उसरे हैं। जीवन होता। करने की कारात्म के उसरे हैं। जीवन होता। करने से कारात्म करने की कारात्म करने की प्रकार पूर्विक, प्रमुक्त प्रकार । यह प्रतेशक विकार । वह विकार । वह प्रतिक्ष । वह प्रकार । वह प्रतिक्ष । व

१ किलो २०४ ग्राम चरस के लाथ आरोपी काबू

कर्मक (1004) में कि हिम्म में अपने क्षेत्र के स्थान कर्मा स्थान की बीजार की प्रीप्त कर कर है। विभाग को बीजार की प्रीप्त कर कर है। तीय में बार रहित एक पहर राजार । अगोर्ट की खान्यन परेश निवासी को कालू विचार है और राजने कहा । राज पंची कहान, राजीपक के काल की र विचार हुए देश परास मानार । में हुई है।

टिकू देशवाल बने सनौली ब्लॉक सरपंच एसो. के प्रधान

resolve whet up were wit सर्वार अमेजिला का पूछा कार्ने को लेका मुख्या की कीडीयों कर्यामा ये ज्ञार के विकास कोंग्रे कारणीत कर्यान addressed of three ggl; forest श्रवेशनकी से सालद प्रतिकृति विकृतिकारक मुत्ता की श्रवाद NAME AND THE WAY SAID all to their units much

th and of the a sets पुरातम रहेताचे को बरेगामध्य बनाय पत्र हैं। एउटिकारण के पर्योग्निका पर्योग्निकारों का सर्वाच क स्टब्स्ट प्रतिनिकार ने पार्क व प्रशासको प्रशास स्थान स्थित

वर्ष ज्योगपुक्त सर्वेष उपाप प्रिकृतवाद ने सर्वे स्टब्स्ट ज्यो प्रतिविद्यों की प्रत्या ज्यास करते हुए क्या कि नाचे सर्वेष प्रस्तुतः होता सार्थ क्षेत्रितः

'च्या बोलेगा' मंच ने किया सरपंचें का समर्थन करोता (दिक्य) असेता चैप्रतांत केलोती कारणे केलाव ताता प कर्मीकारण के बाते को पूछ चेलात तरी के दिवसर स्टेसरी स्टेरेंट क्या में प्रकार किया और

शुद्धि पत्र

aftern may see year while महिला हुई बाल विकास विभाग that there in to be, write at the to 4, the worth गुरमात ची, 0172-2584349

विज्ञापन

रिक्षक 10,012623 को कार्यात सुद्धि कर के संदर्भ में अपन्यक्ष प्रतिपत्त प्रत्य अस्त्रामा प्रतिकृति (व्हें प्रस्मृत्योः) के पर पर्या ऐतु वालेका की विकि दिलोक 3507,3335 तक प्रकृति पर की ले कि यात्र अस्त्रामा दिलोक 25,03,3825 तक बार की वह हैं। इस्कृत union area artist radia from water afrest, 47 र्श्व क्षेत्र विकास के पर्वारम में तथा क्षात्र अपने हैं। विकास सम्बद्धान

श्रीपाण राज्य जाल संश्रुण परितेत पहिला एवं जाल रिकाल विश्वान स्रोतिक स्रोतिक स्वतुत्ता

Buyyka, Editional Fatestissay Columbical Buyyka, 30-36, Senter A, Pavehkula (3419) Telephone No. 8172-0800001 Per No. 8772-087300 Welster Medical Per No. 8772-087300

PUBLIC NOTICE

PUBLIC NOTICE


Discussion Pages for inviting convenential pictions town statemation regions and policy for fundation of the thorate the recitor in equilibrium of policy for fundation of the thorate in the recitor in equilibrium of the fundation of the thorate in the picting of the thorate in the picting of the picting o

the commission ray, proposed instruction point to the impact of the commission of th

ormania sopoziore o or dei propoziore in regularizaria maguillaria. All illiantaria partica may albritic bei copias of final commento totopotoria deving with region final positiventhi, il en 1-13411 albritig with an influent and soft copy of the same or 1-13411 albritig with an influent and soft copy of the same or some of a seminary hereoglysisch and devotorialistic soft and to before 15.62.2001. The observation of should corry hid-name complementation address as explaints furnished and address.

before the class date. The public hoteline in respect of above to class date. The public hoteling in respect of above will be held on \$2,62,3923 at 55,38 A.M. in the second of the Commission.

Sci-Director/Tariff.



सुचना, लोक संपर्क, भाषा तथा संस्कृति विभाग, हरियाणा

बिला करनाल, रोहक्क, हिसार, गुरुवान तथा फरीदाब्यद में लोख खलावार चूनेदों तथा लोख नात्वाचारों क्षेत्र सूचीपद्ध आधार पर राजने वारे अस्पेदण आर्थितर हैं। सूचीवद्दात्व तीन वर्ष के लिए होगी और उपने पिन्योविक पार्टियां भारतका दिए गए भूगतान हर अनुवार सुनीकडू किए जाएँ। --

wi, st.	वृत्तीबद्ध की जाने वाली ब्रेरियर्ज	पार्वे का क्रम	भूमतान दर
01.	इप्रमा चूनिटें (जिसमें लोक नाटक पार्टियों नाटक-संयोत प्रत्यादि शामिल हैं)	10-15 WHINH.	5,510 प्रवर्षे (प्रतिदिश)
02.	शांस्कृतिक शण्डलियां (जिसमें सामृद्धिक कार्यक्रम विश्वमें संग्रेत, श्रोक मृत्य तका अन्य विशिध चार्यक्रम कृत्यद्धि स्थानित हैं)	१०-१५ स्वरमाध्यार	5,510 সংখ্য (মালিবৈশ্)
03.	सोध कालका मन्द्रलो/पादी (विवास भारत पादी, पापालक स्टेक पादन वार्की,आसाद/संगव और कालुक्ती पादी इत्यदि प्रामित है)	03-05 uoman	1,378 रुपये (प्रतिदेश)
04.	एक्स कलकर (विवर्षे गटक कलकर, लोक पावन का मंग्रेनकर, कल्ला गटक, डोलक पाटक, इम्प्रोतिकर गटक, येनू कटक, वेन पाटक, बांग्री पाटक क्या कल्लानैट कटक इन्यदि आधित हैं)	क्ष्मत क्रमका	45ह हम्पर्य (फ्रांस्टिन)

उपरोक्त दरों में एक वर्ष माद 5 प्रतिशत प्रति वर्ष की दर से वृद्धि की जाएगी।

जो पार्टी/मगाली/जालकार अपने कार्य में दक्ष हों और यह विभाग द्वारा निशीरत राजों को पूर्व काते/काती हों, ऐसी शर्दियाँ/मण्डली या कलावार अपना आवेदन सम्बन्धित जिला मुख्या एवं जन सम्पर्क अधिकारी कार्यालय में ० फरवरी, 2023 तथा कार बातर राजने हैं। शुक्षेत्रद्भत की इसें एवं आयेदन कर्या का प्रास्य सम्बन्धित जिला सूचना एवं जन सम्पर्क अधिकारी के कार्यालय से प्राप्त किया जा बकता है। शतीं एवं आवेट्न का प्रारुप विधानीय वेदमाहर prharyana.gov.in/en में भी प्राप्त किया जा सबता है।

> महाविदेशक, मुखना, लोक मंगर्च, भाषा तथा चंत्रकृति विभाग, इरियाण

युवा शक्ति संगठन को राष्ट्रीय पुरस्कार

was all the firm up offer from six and for \$1 to \$1 tope will left; see western क्ष्मित पुत्र पुत्राता से नक्षण नक। प्राप्त के सम्बद्ध स्वतिन्तु क्षित एवं ब्रह्मार्थिक संद्रुप तथा ने क्ष्मा कि argin yan rejese peli carap il scriffer seriani. Il delle ya सम्बंधन को थेंग नोई इन्तुल तकुर, इस्लाल करोड़न कर पट पहले Manage and American Street, St rden til det till tedter tryt

जेई वेलफेयर एसोसिएशन का चुनाव संपन्न

afters not been aftern जुनिया होतीच्या बेटारेजा एक्टॅबर्ड्डाट को जन्म करेटी के प्रधा को रोका सुक्रमा के तैया ती। बार्टिन के एक सीचे रेड निना एक र्तारात में मुल्ती मेरक हो। उसने प्रदेशकों से भी अले। मेरक की क्रिक इन्साल से क्रिक्ट इस करने नहीं जिल्ला अन्य स्थान नहीं जा स्थान प्रतिकार का स्थानकी से पान जिल्हा गाउँ किए में स्थान की सी प्रेस्टरें, पुरान जिंह भी उठेन सम्बद्ध समये जिंह स्ट्रान न पेटर साथ भी भीगा उटाना, जातिक क्षेत्रक प्रतिको को विकृतिक को भी है। एक्टब्स्टिंग सुरुक्त इस्तिन्छ। वेटब्स्टिंग स्ट्रीडिंग्डर के प्रदेश विदेश कर्जा जीता क्रि. ने स्ट्रास विकास विद्यालय स्थापना के थी। पढ़ें हैं। यह दूसनेवाइन के प्रतीयका प्रोत्तनक प्रपाद कि है। सहा कि स्वार्टिय में मेंई की पड़े क्षी र प्रशास के प्रमुख्य के same were arm were super didnikt charges and a super didnikt charges a super didnikt charges and a super sup



सार्वजनिक सुचना

Mind with the content of the content

MARKET STATE POLICEDING CONTROL RESIDE

NOTICE

solve the additioning Continental Continents for their decreasing solvents and as a post of solvents for seasing the Conformation of Continents are copilled by the Ministry of Brownerset, Parent & Claratic Chiesen, are copilled by the Ministry of Brownerset, Parent & Claratic Chiesen, and the Continents of Continents and Continents of Continents of the Continents of Continents of the Continents of the Continents of Parents of the Continents of Parents of Continents of the Continents of C

Copies of executive summery of the droper, and EH studyings demand to the project proposed, the available in the Hand Of the Septimes well as in the following offices, which can be preg chica flows, or any working day.

To compare the second process of the process of the



हाउसिंग बोर्ड हरियाणा

हरियागा में आवासीय, व्यावसायिक व संस्थागत संपश्चियों की ई - गीलामी





ेयरमैन श्रीमती मीना कुमारी

मो0:- 9992230008



पंचायत समिति तोशाम



खण्ड तोशाम (भिवानी)

प्रस्ताव नं.

दिनांक द्वियो ३ - दिन्दु 3

क्रिया पहाड के किन्त्रत साथ में पम्प टाउस है, हिस्सी हालात जमादा खराब है, जी पहाड के पलने पर कभी भी गिर

@ पंप हाउसन के मिल्लो पर अस्पपस के कई गांवी की पानी साटमाई

के जारी में जारी है। इसकी जन्म म द्वा ती किजरी की

कि पहाड पत्ने पर स्टाइ के पारी और उप पाछ क्री यूर्न है जो

असम पण्ड में दोस पत्थर की भागा है, किसमें गरी अहसीटा का समान कमोग देगा, दिससे अहानों में दरार आ जा जाएगी दिससे अही द्वीटना हो सम्मी है।

उता : प्रशासन से अन्ते र के जल सकी प्रमान करिया

C1-41019]

चेयरमेन Meina kymani . चेयरमेन रामिति लेखान क्षम्य तोशाम (भितानी) जिला उपायुक्त महोदय्, भिवानी।

कंमाक नं - SPL3

दिनांक - 20.02.2023

विषय : - ग्राम पंचायत खरकड़ी सोहान में करवाये जाने विकास कार्यों बारे मांग पत्र। श्रीमान जी,

उपरोक्त विषय बारे निवेदन किया जाता है कि ग्राम पंचायत खरकड़ी सोहान में प्राथमिकता के आधार पर व जनहित में देखते हुये निम्न विकास कार्य करवाये जाने हैं। जिसके लिए ग्राम पंचायत खरकड़ी सोहान को ग्राण्ट उपलब्ध करवाई जावें।

क्रमांक नं

कार्य का नाम

- गाँव की फिरनी से खेल स्टेडियम तक पक्की सड़क का निर्माण।
- 2. गॉव की फिरनी से लेकर पशु अस्पताल व जलघर तक पक्की सड़क का निर्माण।
- 3. पशु अस्पताल की चार दिवारी का निर्माण।
- जलघर की चार दिवारी को ऊचा उठावाया जावें।
- मिडल स्कूल के मैन गेट से लेकर स्कूल प्रांगण तक ब्लॉक इंटों से पक्का करवाया जावें।
- खेल स्टेडियम में हाई मास्क लाईट की व्यवस्था करवाई जावें।
- पार्क कम व्यायामशाला जो निर्माणाधीन है उसके अधुरे कार्य को पूरा करवाया जावें।
- गाँव खरकड़ी सोहान से गाँव झांवरी तक कच्चा रास्ता जिसकी चौड़ाई 5 करम है। जिसको पक्का करवाया जावे।
- गांव की आबादी ज्यादा होने के कारण गाँव में सुवारू रूप से सफाई कार्य करने हेतू तीन सफाई कर्मचारियों की नियुक्ति करवाई जावे।
- 10. गांव के जोहड़ के किनारों की मिट्टी कटाव रोकने के लिए रिर्टीनग वाल का निर्माण करवाया जावे।

आप उपायुक्त महोदय भिवानी से हमें आशा ही नहीं बल्कि पूर्ण विश्वास भी है कि ग्राम पर्यायत खरकड़ी सोहान के विकास के क्षेत्र में अहम योगदान देने का कष्ट करेगें।

> सरपच 👫 ग्राम पचायत, खरकड़ी सोहान खण्ड तोशाम (भिवानी)

समस्त ग्रामवासी, ग्राम पंचायत खरकड़ी सोहान



